

## قرار رئيس جمهورية مصر العربية

رقم ١٧٢ لسنة ٢٠٢٢

### رئيس الجمهورية

بعد الاطلاع على الدستور ؛

وعلى قانون الهيئات العامة الصادر بالقانون رقم ٦١ لسنة ١٩٦٣ ؛

وعلى قانون الطرق العامة الصادر بالقانون رقم ٨٤ لسنة ١٩٦٨ ؛

وعلى قانون نظام الإدارة المحلية الصادر بالقانون رقم ٤٣ لسنة ١٩٧٩ ؛

وعلى القانون رقم ٥٩ لسنة ١٩٧٩ في شأن إنشاء المجتمعات العمرانية الجديدة ؛

وعلى القانون رقم ١٤٣ لسنة ١٩٨١ في شأن الأراضي الصحراوية ؛

وعلى القانون رقم ٧ لسنة ١٩٩١ في شأن بعض الأحكام المتعلقة بأمولاك

الدولة الخاصة ؛

وعلى القانون رقم ٢٠٣ لسنة ١٩٩١ في شأن شركات قطاع الأعمال العام ؛

وعلى قرار رئيس الجمهورية رقم ١٥٢ لسنة ٢٠٠١ بشأن تحديد المناطق

الإستراتيجية ذات الأهمية العسكرية من الأراضي الصحراوية والقواعد الخاصة بها ؛

وعلى قرار رئيس الجمهورية رقم ١٥٣ لسنة ٢٠٠١ بإنشاء المركز الوطني

لتخطيط استخدامات أراضي الدولة ؛

وعلى قرار رئيس الجمهورية رقم ٣٣٤ لسنة ٢٠٠٤ بإعادة تنظيم الهيئة العامة

للطرق والكبارى والنقل البرى ؛

وعلى قرار رئيس الجمهورية رقم ٣٥٦ لسنة ٢٠٠٨ بشأن تخصيص بعض

الأراضى لصالح الشركة القومية للتشييد والتعمير ؛

وعلى قرار رئيس الجمهورية رقم ١٩٦ لسنة ٢٠١٣ بشأن استبعاد بعض

الأراضى من الأراضى المخصصة بالقرار رقم ٣٥٦ لسنة ٢٠٠٨ المشار إليه وإعادة

تخصيص أراضى أخرى بمنطقة وادى قنا لصالح الشركة القومية للتشييد والتعمير ؛

وعلى قرار رئيس الجمهورية رقم ٦٢ لسنة ٢٠١٨ بشأن خريطة تنمية أراضى

جمهورية مصر العربية ؛

وعلى قرار رئيس مجلس الوزراء رقم ٢٣٩٦ لسنة ٢٠٠٨ بمنح التزام إنشاء

وتشغيل واستغلال طريق الصعيد / البحر الأحمر بنظام التزام المرافق العامة للشركة

القومية للتشييد والتعمير ؛

وعلى قرار رئيس مجلس الوزراء رقم ٨٧٣ لسنة ٢٠١٦ بتنظيم وزارة قطاع

الأعمال العام ؛

وبناءً على ما عرضه المركز الوطني لتخطيط استخدامات أراضي الدولة ؛  
وبعد موافقة مجلس الوزراء ؛

### ق س ر ر :

#### ( المادة الأولى )

تلغى المادة الرابعة من قرار رئيس الجمهورية رقم ٣٥٦ لسنة ٢٠٠٨ المشار إليه بتخصيص شريحة الأراضي بعرض ١٥٠ متر بعد حرم الطريق المحدد بمسافة ١٠٠م لصالح الشركة القابضة للتشييد والتعمير (إحدى شركات وزارة قطاع الأعمال العام) لاستخدامها في مشروعات التنمية الاستثمارية ، لتعود تلك الشريحة إلى أصلها كأملك دولة خاصة .

#### ( المادة الثانية )

تتقل ولاية طريق الصعيد / البحر الأحمر من الشركة القابضة للتشييد والتعمير إلى الهيئة العامة للطرق والكبارى لتتولى إدارته وتشغيله واستكماله وصيانته .

#### ( المادة الثالثة )

ووفق على إعادة تخصيص الأراضي المشار إليها في المادة الأولى من هذا القرار من المساحات المملوكة للدولة ملكية خاصة لصالح الهيئة العامة للطرق والكبارى لاستخدامها في مشروعات التنمية الاستثمارية وفقاً للقواعد والقوانين المعمول بها في هذا الشأن ، وذلك على النحو الآتى :

وصلة سفاجا شمال طريق الصعيد / البحر الأحمر بمساحة ٢٤٦١,١٦ فدان تقريبا تعادل ٢م١٠٣٣٨٩٠١ وفقاً للوحة وجدول الإحداثيات المرفقين ويرمز لها بالحرف (أ) .

وصلة سفاجا جنوب طريق الصعيد / البحر الأحمر بمساحة ٢٥١٢,٩٥ فدان تقريبا تعادل ٢م١٠٥٥٦٤٩٥ وفقاً للوحة وجدول الإحداثيات المرفقين ويرمز لها بالحرف (ب) .

وصلة سوهاج / قنا شمال طريق الصعيد / البحر الأحمر بمساحة ٥٤٩٦,٣١ فدان تقريبا تعادل ٢م٢٣٠٨٩٠٧١ وفقاً للوحة وجدول الإحداثيات المرفقين ويرمز لها بالحرف (ج) .

وصلة سوهاج / قنا جنوب طريق الصعيد / البحر الأحمر بمساحة ٥٦٤٨,٥٥ فدان تقريبا تعادل ٢م٢٣٧٢٨٦٣٥ وفقاً للوحة وجدول الإحداثيات المرفقين ويرمز لها بالحرف (د) .

- وصلة قنا شرق طريق الصعيد / البحر الأحمر بمساحة ١٤٦٨,٥٢ فدان تقريبا تعادل ٢م٦١٦٩٠٢٢ وفقاً للوحة وجدول الإحداثيات المرفقين ويرمز لها بالحرف (هـ) .
- وصلة قنا غرب طريق الصعيد / البحر الأحمر بمساحة ١٤٦٨,٩٥ فدان تقريبا تعادل ٢م٦١٧٠٨١٧ وفقاً للوحة وجدول الإحداثيات المرفقين ويرمز لها بالحرف (و) .
- وصلة أسبوط / سوهاج شرق طريق الصعيد / البحر الأحمر بمساحة ٢٨٦٥,٢٧ فدان تقريبا تعادل ٢م١٢٠٣٦٥٣٧ وفقاً للوحة وجدول الإحداثيات المرفقين ويرمز لها بالحرف (ز) .
- وصلة أسبوط / سوهاج غرب طريق الصعيد / البحر الأحمر بمساحة ٢٨٩٩,٠٢ فدان تقريبا تعادل ٢م١٢١٧٨٣١١ وفقاً للوحة وجدول الإحداثيات المرفقين ويرمز لها بالحرف (ح) .
- وصلة أسبوط شمال طريق الصعيد / البحر الأحمر بمساحة ٦٤,٢٣ فدان تقريبا تعادل ٢م٢٦٩٨٠٤ وفقاً للوحة وجدول الإحداثيات المرفقين ويرمز لها بالحرف (ط) .
- وصلة أسبوط جنوب طريق الصعيد / البحر الأحمر بمساحة ٥٣٢,٣٥ فدان تقريبا تعادل ٢م٢٢٣٦٣٢٦ وفقاً للوحة وجدول الإحداثيات المرفقين ويرمز لها بالحرف (ي) .

#### ( المادة الرابعة )

يلغى قرار رئيس مجلس الوزراء رقم ٢٣٩٦ لسنة ٢٠٠٨ المشار إليه .

#### ( المادة الخامسة )

تحتفظ الشركة القابضة للتشييد والتعمير بالمساحات الواقعة فى نطاق أربع محافظات (قنا ، سوهاج ، أسبوط ، البحر الأحمر) المبينة فى القرارين الجمهوريين رقم ٣٥٦ لسنة ٢٠٠٨ ورقم ١٩٦ لسنة ٢٠١٣ وذلك مقابل ما قامت الشركة بصرفه على ما تم تنفيذه من أعمال إنشاء طريق الصعيد البحر الأحمر .

#### ( المادة السادسة )

تحتفظ القوات المسلحة بالمساحات المملوكة لها داخل حدود الأراضى المبينة بهذا القرار .

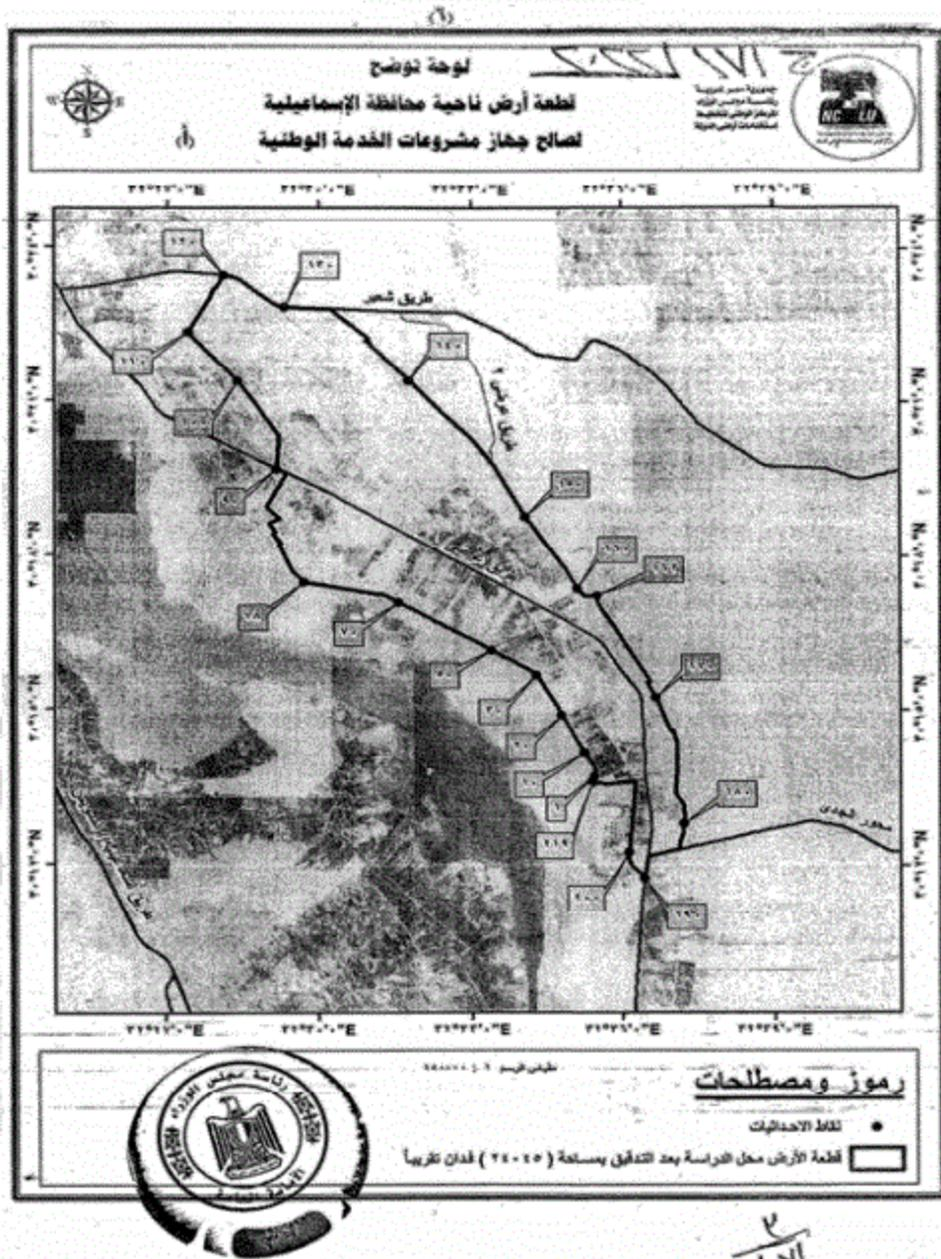
#### ( المادة السابعة )

يُنشر هذا القرار فى الجريدة الرسمية .

صدر برئاسة الجمهورية فى ٢٥ رمضان سنة ١٤٤٣ هـ

( الموافق ٢٦ أبريل سنة ٢٠٢٢ م ) .

**عبد الفتاح السيسي**



كشف احداثيات قطعة أرض ناحية محافظة الإسماعيلية لصالح جهاز مشروعات الخدمة الوطنية  
بتنظام WGS 84 (١)

المسلسل	POINT_X	POINT_Y	المسلسل	POINT_X	POINT_Y
١	٢٢٣٥٢٦,٩٦	٢٢٣٢٢٢,٧٢	٥١	٢٢٣٢٤٧,٥٨	٢٢٣٥٢٦,٩٦
٢	٢٢٣٥٢٨,٩٠	٢٢٣٢١٥,٧٠	٥٢	٢٢٣٢٤٥,١٤	٢٢٣٥٢٨,٩٠
٣	٢٢٣٥٢٩,٣٥	٢٢٣٢١٠,٩١	٥٣	٢٢٣٢٤٨,٠٠	٢٢٣٥٢٩,٣٥
٤	٢٢٣٥٢٩,٧٠	٢٢٣٢٠٢,٣٨	٥٤	٢٢٣٢٤٩,٠٦	٢٢٣٥٢٩,٧٠
٥	٢٢٣٥٢٨,٢٢	٢٢٣٢٠٤,٤٠	٥٥	٢٢٣٢٥٠,٠٠	٢٢٣٥٢٨,٢٢
٦	٢٢٣٥٢٧,٧٨	٢٢٣٢٠٤,٧٦	٥٦	٢٢٣٢٥٠,٤٠	٢٢٣٥٢٧,٧٨
٧	٢٢٣٥٢٦,٨٠	٢٢٣٢٠٤,٢٣	٥٧	٢٢٣٢٥٢,٠٧	٢٢٣٥٢٦,٨٠
٨	٢٢٣٥٢١,٨٥	٢٢٣٢٠٣,٧٢	٥٨	٢٢٣٢٥٩,٣٥	٢٢٣٥٢١,٨٥
٩	٢٢٣٥١٨,٧٢	٢٢٣٢٠٣,٢٨	٥٩	٢٢٣٢٥٠,٤٦	٢٢٣٥١٨,٧٢
١٠	٢٢٣٥١٥,٥٥	٢٢٣٢٠٤,٩٢	٦٠	٢٢٣٢٥٠,٨٩	٢٢٣٥١٥,٥٥
١١	٢٢٣٥١٢,٩٤	٢٢٣٢٠٣,٣٨	٦١	٢٢٣٢٥١,٢٧	٢٢٣٥١٢,٩٤
١٢	٢٢٣٥٠٨,٢٢	٢٢٣٢٠٣,٢٩	٦٢	٢٢٣٢٥٢,٤٧	٢٢٣٥٠٨,٢٢
١٣	٢٢٣٥٠٤,٦٢	٢٢٣٢٠٣,٦١	٦٣	٢٢٣٢٥٢,٦٣	٢٢٣٥٠٤,٦٢
١٤	٢٢٣٥٠٢,٧٨	٢٢٣٢٠٣,٠٢	٦٤	٢٢٣٢٥٢,٠٥	٢٢٣٥٠٢,٧٨
١٥	٢٢٣٤٩٨,٦٧	٢٢٣٢٠٣,٦١	٦٥	٢٢٣٢٥٢,٣٢	٢٢٣٤٩٨,٦٧
١٦	٢٢٣٤٩٨,٦٧	٢٢٣٢٠٣,١٥	٦٦	٢٢٣٢٥٢,٦٤	٢٢٣٤٩٨,٦٧
١٧	٢٢٣٤٩٧,٨٦	٢٢٣٢٠٣,٦١	٦٧	٢٢٣٢٥٣,٦٣	٢٢٣٤٩٧,٨٦
١٨	٢٢٣٤٩٢,٨٦	٢٢٣٢٠٣,١٥	٦٨	٢٢٣٢٥٣,٣٢	٢٢٣٤٩٢,٨٦
١٩	٢٢٣٤٩٢,٠٠	٢٢٣٢٠٣,٦٤	٦٩	٢٢٣٢٥٣,٣٢	٢٢٣٤٩٢,٠٠
٢٠	٢٢٣٤٩٧,٤٢	٢٢٣٢٠٣,٠٦	٧٠	٢٢٣٢٥٣,٤٩	٢٢٣٤٩٧,٤٢
٢١	٢٢٣٤٩٠,٩٩	٢٢٣٢٠٣,٢٠	٧١	٢٢٣٢٥٣,٠٥	٢٢٣٤٩٠,٩٩
٢٢	٢٢٣٤٩٠,٧١	٢٢٣٢٠٣,٨٠	٧٢	٢٢٣٢٥٣,٦٠	٢٢٣٤٩٠,٧١
٢٣	٢٢٣٤٩٢,٣٥	٢٢٣٢٠٣,٩٦	٧٣	٢٢٣٢٥٣,٦٣	٢٢٣٤٩٢,٣٥
٢٤	٢٢٣٤٩٢,٣٧	٢٢٣٢٠٣,٤٠	٧٤	٢٢٣٢٥٣,٠٤	٢٢٣٤٩٢,٣٧
٢٥	٢٢٣٤٩٢,٤٦	٢٢٣٢٠٣,٧٨	٧٥	٢٢٣٢٥٣,٧٨	٢٢٣٤٩٢,٤٦
٢٦	٢٢٣٤٩٤,٠٢	٢٢٣٢٠٣,٣٦	٧٦	٢٢٣٢٥٣,٨٤	٢٢٣٤٩٤,٠٢
٢٧	٢٢٣٤٩٢,٣٥	٢٢٣٢٠٣,٥١	٧٧	٢٢٣٢٥٣,٧٧	٢٢٣٤٩٢,٣٥
٢٨	٢٢٣٤٩١,٣٢	٢٢٣٢٠٣,٨١	٧٨	٢٢٣٢٥٣,٢٢	٢٢٣٤٩١,٣٢
٢٩	٢٢٣٤٩١,١٥	٢٢٣٢٠٣,٢٠	٧٩	٢٢٣٢٥٤,٠٢	٢٢٣٤٩١,١٥
٣٠	٢٢٣٤٩١,٧٢	٢٢٣٢٠٣,٢٩	٨٠	٢٢٣٢٥٤,٦٤	٢٢٣٤٩١,٧٢
٣١	٢٢٣٤٩١,٦٤	٢٢٣٢٠٣,٢٤	٨١	٢٢٣٢٥٤,١٧	٢٢٣٤٩١,٦٤
٣٢	٢٢٣٤٩١,٥٧	٢٢٣٢٠٣,٥٤	٨٢	٢٢٣٢٥٤,٢١	٢٢٣٤٩١,٥٧
٣٣	٢٢٣٤٩١,٦٤	٢٢٣٢٠٣,١٧	٨٣	٢٢٣٢٥٤,١٠	٢٢٣٤٩١,٦٤
٣٤	٢٢٣٤٩٠,٧٢	٢٢٣٢٠٣,٧٦	٨٤	٢٢٣٢٥٤,٦٧	٢٢٣٤٩٠,٧٢
٣٥	٢٢٣٤٩٠,٨٦	٢٢٣٢٠٣,٢٩	٨٥	٢٢٣٢٥٤,٥٢	٢٢٣٤٩٠,٨٦
٣٦	٢٢٣٤٩٠,٢٦	٢٢٣٢٠٣,٦٨	٨٦	٢٢٣٢٥٤,٥٠	٢٢٣٤٩٠,٢٦
٣٧	٢٢٣٤٩٠,٠٧	٢٢٣٢٠٣,٤٠	٨٧	٢٢٣٢٥٤,٩٢	٢٢٣٤٩٠,٠٧
٣٨	٢٢٣٢٥٧,٩٦	٢٢٣٢٠٣,٢٢	٨٨	٢٢٣٢٥٥,١٨	٢٢٣٢٥٧,٩٦
٣٩	٢٢٣٢٥٢,٤٢	٢٢٣٢٠٣,٢١	٨٩	٢٢٣٢٥٥,٤١	٢٢٣٢٥٢,٤٢
٤٠	٢٢٣٢٢٧,٤٠	٢٢٣٢٠٣,٩,٦٢	٩٠	٢٢٣٢٥٥,١٣	٢٢٣٢٢٧,٤٠
٤١	٢٢٣٢٢٤,٩٢	٢٢٣٢٠٣,٩,٦٨	٩١	٢٢٣٢٥٥,٢٧	٢٢٣٢٢٤,٩٢
٤٢	٢٢٣٢٢٤,٠٧	٢٢٣٢٠٣,١٤,٤٢	٩٢	٢٢٣٢٥٥,٩٤	٢٢٣٢٢٤,٠٧
٤٣	٢٢٣٢٢٣,٦٢	٢٢٣٢٠٣,١٤,٥٤	٩٣	٢٢٣٢٥٥,٠٦	٢٢٣٢٢٣,٦٢
٤٤	٢٢٣٢٢٧,٢٩	٢٢٣٢٠٣,١٤,٤٨	٩٤	٢٢٣٢٥٥,١,٢٩	٢٢٣٢٢٧,٢٩
٤٥	٢٢٣٢٢٦,٠٧	٢٢٣٢٠٣,١٤,٢٤	٩٥	٢٢٣٢٥٥,١,٩٢	٢٢٣٢٢٦,٠٧
٤٦	٢٢٣٢٢٤,٢٠	٢٢٣٢٠٣,١٤,١٥	٩٦	٢٢٣٢٥٥,٢,٥٢	٢٢٣٢٢٤,٢٠
٤٧	٢٢٣٢٢٨,٤٨	٢٢٣٢٠٣,١٤,٠٦	٩٧	٢٢٣٢٥٥,٦,١٢	٢٢٣٢٢٨,٤٨
٤٨	٢٢٣٢٢٥,٦٨	٢٢٣٢٠٣,١٤,٠٦	٩٨	٢٢٣٢٥٥,٧,٢٢	٢٢٣٢٢٥,٦٨
٤٩	٢٢٣٢٢٤,٢٧	٢٢٣٢٠٣,١٤,٠٦	٩٩	٢٢٣٢٥٥,٨,٤٢	٢٢٣٢٢٤,٢٧
٥٠	٢٢٣٢٢٢,٤٢	٢٢٣٢٠٣,١٤,٠٦	١٠٠	٢٢٣٢٥٥,٨,٩٩	٢٢٣٢٢٢,٤٢



٤  
١٧١

كشف إحداثيات قطعة أرض ناحية محافظة الإسماعيلية لصالح جهاز مشروعات الخدمة الوطنية  
 بنظام WGS 84 (١)

POINT Y	POINT X	المسلسل	POINT Y	POINT X	المسلسل
٣٠١٨٣٩,٧٨	٣٣٣٤٠٠,٠٨	١٥١	٣٠٢١٣٧,٢١	٣٣٣٨١٩,٩٦	١٥١
٣٠١٨٣٩,٩٨	٣٣٣٤٠٠,٩١	١٥٢	٣٠٢١٣٨,٨٨	٣٣٣٨٠٠,٩٩	١٥٢
٣٠١٨٣٩,٣٧	٣٣٣٤٢٢,٧٠	١٥٣	٣٠٢١٤٧,٠٢	٣٣٣٧٥٨,٧٣	١٥٣
٣٠١٧٥٣,٤٥	٣٣٣٤٤٤,٦٨	١٥٤	٣٠٢١٤٩,٦٣	٣٣٣٧٥٥,٩٩	١٥٤
٣٠١٧٥٣,٩٦	٣٣٣٤٤٥,٨٥	١٥٥	٣٠٢١٤٩,٦٣	٣٣٣٧٥٥,٩٩	١٥٥
٣٠١٧٤٧,٢١	٣٣٣٤٤٩,٥٧	١٥٦	٣٠٢٢٠٠,٤٥٧	٣٣٣٧٤٠,٥٦	١٥٦
٣٠١٧٤٤,٠٣	٣٣٣٤٥١,٧٤	١٥٧	٣٠٢٢١٤,١٩	٣٣٣٧٣٢,١٩	١٥٧
٣٠١٧٣٦,٥٨	٣٣٣٥٠٠,٢٣	١٥٨	٣٠٢٢١٤,٠٨	٣٣٣٧٢٤,٩٣	١٥٨
٣٠١٧٣٤,٧٩	٣٣٣٥٠٠,٤٩٤	١٥٩	٣٠٢٢٢٠,٣٧	٣٣٣٧٢٤,٧١	١٥٩
٣٠١٧٣٢,٨٢	٣٣٣٥٠٠,٧٨١	١٦٠	٣٠٢٢٢١,٤٠	٣٣٣٧٢٤,٩١	١٦٠
٣٠١٧٣٢,٤٩	٣٣٣٥٠١,٥٦	١٦١	٣٠٢٢٢٣,٩٨	٣٣٣٧٢٦,٣٣	١٦١
٣٠١٧٣٢,١٢	٣٣٣٥٠٣,٢٣	١٦٢	٣٠٢٢٤٤,١٩	٣٣٣٧٣٤,٠٠	١٦٢
٣٠١٧٠٠,٧٢	٣٣٣٥٠٣,٠٧	١٦٣	٣٠٢٢٠٠,٤٥٧	٣٣٣٧٥٠,٤١	١٦٣
٣٠١٧٠٠,٥٢	٣٣٣٥٠٣,٩٨	١٦٤	٣٠٢٢٠٠,٤٥٧	٣٣٣٧٥٠,٤١	١٦٤
٣٠١٧٠٠,٠٧	٣٣٣٥٠٣,٢٣	١٦٥	٣٠٢٢٠٠,٤٥٧	٣٣٣٧٥٠,٤١	١٦٥
٣٠١٦٩٩,٩٧	٣٣٣٥٠٤,٢٩	١٦٦	٣٠٢٢٠٠,٤٥٧	٣٣٣٧٥٠,٤١	١٦٦
٣٠١٦٩٥,٥٨	٣٣٣٥٠٥,١٧	١٦٧	٣٠٢٢٠٠,٤٥٧	٣٣٣٧٥٠,٤١	١٦٧
٣٠١٥٣٢,٩٥	٣٣٣٦٣٣,٣٧	١٦٨	٣٠٢٢٠٠,٤٥٧	٣٣٣٧٥٠,٤١	١٦٨
٣٠١٥٣١,٦٣	٣٣٣٦٣٣,٦٠	١٦٩	٣٠٢٢٠٠,٤٥٧	٣٣٣٧٥٠,٤١	١٦٩
٣٠١٥٣٤,٠٤	٣٣٣٦٣٣,٩٦	١٧٠	٣٠٢٢٠٠,٤٥٧	٣٣٣٧٥٠,٤١	١٧٠
٣٠١٥٠٠,٥٢	٣٣٣٦٣٣,٩٦	١٧١	٣٠٢٢٠٠,٤٥٧	٣٣٣٧٥٠,٤١	١٧١
٣٠١٤٣٤,٩٥	٣٣٣٦٣٣,٠٦	١٧٢	٣٠٢٢٠٠,٤٥٧	٣٣٣٧٥٠,٤١	١٧٢
٣٠١٤٣٥,٥٦	٣٣٣٦٣٣,٠٦	١٧٣	٣٠٢٢٠٠,٤٥٧	٣٣٣٧٥٠,٤١	١٧٣
٣٠١٤١٩,٩٥	٣٣٣٦٣٣,٠٦	١٧٤	٣٠٢٢٠٠,٤٥٧	٣٣٣٧٥٠,٤١	١٧٤
٣٠١٣٥٢,٢١	٣٣٣٦٣٣,٠٦	١٧٥	٣٠٢٢٠٠,٤٥٧	٣٣٣٧٥٠,٤١	١٧٥
٣٠١٣٢٢,٨٨	٣٣٣٦٣٣,٠٦	١٧٦	٣٠٢٢٠٠,٤٥٧	٣٣٣٧٥٠,٤١	١٧٦
٣٠١٣١١,٠٠	٣٣٣٦٣٣,٠٦	١٧٧	٣٠٢٢٠٠,٤٥٧	٣٣٣٧٥٠,٤١	١٧٧
٣٠١٣٠٠,٢١	٣٣٣٦٣٣,٠٦	١٧٨	٣٠٢٢٠٠,٤٥٧	٣٣٣٧٥٠,٤١	١٧٨
٣٠١٢٥٢,٤٣	٣٣٣٦٣٣,٠٦	١٧٩	٣٠٢٢٠٠,٤٥٧	٣٣٣٧٥٠,٤١	١٧٩
٣٠١٢٤٨,٥٦	٣٣٣٦٣٣,٠٦	١٨٠	٣٠٢٢٠٠,٤٥٧	٣٣٣٧٥٠,٤١	١٨٠
٣٠١٢٣٦,١٢	٣٣٣٦٣٣,٠٦	١٨١	٣٠٢٢٠٠,٤٥٧	٣٣٣٧٥٠,٤١	١٨١
٣٠١٢٣٨,٩٣	٣٣٣٦٣٣,٠٦	١٨٢	٣٠٢٢٠٠,٤٥٧	٣٣٣٧٥٠,٤١	١٨٢
٣٠١٢١٨,٣٠	٣٣٣٦٣٣,٠٦	١٨٣	٣٠٢٢٠٠,٤٥٧	٣٣٣٧٥٠,٤١	١٨٣
٣٠١٢١٨,٧٠	٣٣٣٦٣٣,٠٦	١٨٤	٣٠٢٢٠٠,٤٥٧	٣٣٣٧٥٠,٤١	١٨٤
٣٠١٢١٦,٩٩	٣٣٣٦٣٣,٠٦	١٨٥	٣٠٢٢٠٠,٤٥٧	٣٣٣٧٥٠,٤١	١٨٥
٣٠١٢١٦,٧١	٣٣٣٦٣٣,٠٦	١٨٦	٣٠٢٢٠٠,٤٥٧	٣٣٣٧٥٠,٤١	١٨٦
٣٠١٢١٦,٢٨	٣٣٣٦٣٣,٠٦	١٨٧	٣٠٢٢٠٠,٤٥٧	٣٣٣٧٥٠,٤١	١٨٧
٣٠١٢١٥,٩٩	٣٣٣٦٣٣,٠٦	١٨٨	٣٠٢٢٠٠,٤٥٧	٣٣٣٧٥٠,٤١	١٨٨
٣٠١٢١٤,٥٣	٣٣٣٦٣٣,٠٦	١٨٩	٣٠٢٢٠٠,٤٥٧	٣٣٣٧٥٠,٤١	١٨٩
٣٠١٢١٥,١٣	٣٣٣٦٣٣,٠٦	١٩٠	٣٠٢٢٠٠,٤٥٧	٣٣٣٧٥٠,٤١	١٩٠
٣٠١٢١٤,٠١	٣٣٣٦٣٣,٠٦	١٩١	٣٠٢٢٠٠,٤٥٧	٣٣٣٧٥٠,٤١	١٩١
٣٠١٢١٥,١٤	٣٣٣٦٣٣,٠٦	١٩٢	٣٠٢٢٠٠,٤٥٧	٣٣٣٧٥٠,٤١	١٩٢
٣٠١٢١٥,٩٦	٣٣٣٦٣٣,٠٦	١٩٣	٣٠٢٢٠٠,٤٥٧	٣٣٣٧٥٠,٤١	١٩٣
٣٠١٢٠٠,٤٥	٣٣٣٦٣٣,٠٦	١٩٤	٣٠٢٢٠٠,٤٥٧	٣٣٣٧٥٠,٤١	١٩٤
٣٠١٢٠٠,٥٢	٣٣٣٦٣٣,٠٦	١٩٥	٣٠٢٢٠٠,٤٥٧	٣٣٣٧٥٠,٤١	١٩٥
٣٠١٢٠٠,٤٥	٣٣٣٦٣٣,٠٦	١٩٦	٣٠٢٢٠٠,٤٥٧	٣٣٣٧٥٠,٤١	١٩٦
٣٠١٢٠٠,٧٢	٣٣٣٦٣٣,٠٦	١٩٧	٣٠٢٢٠٠,٤٥٧	٣٣٣٧٥٠,٤١	١٩٧
٣٠١٢٠٠,٩٦	٣٣٣٦٣٣,٠٦	١٩٨	٣٠٢٢٠٠,٤٥٧	٣٣٣٧٥٠,٤١	١٩٨
٣٠١٢٠٠,٧٦	٣٣٣٦٣٣,٠٦	١٩٩	٣٠٢٢٠٠,٤٥٧	٣٣٣٧٥٠,٤١	١٩٩
٣٠١٢٠٠,٤٥	٣٣٣٦٣٣,٠٦	٢٠٠	٣٠٢٢٠٠,٤٥٧	٣٣٣٧٥٠,٤١	٢٠٠

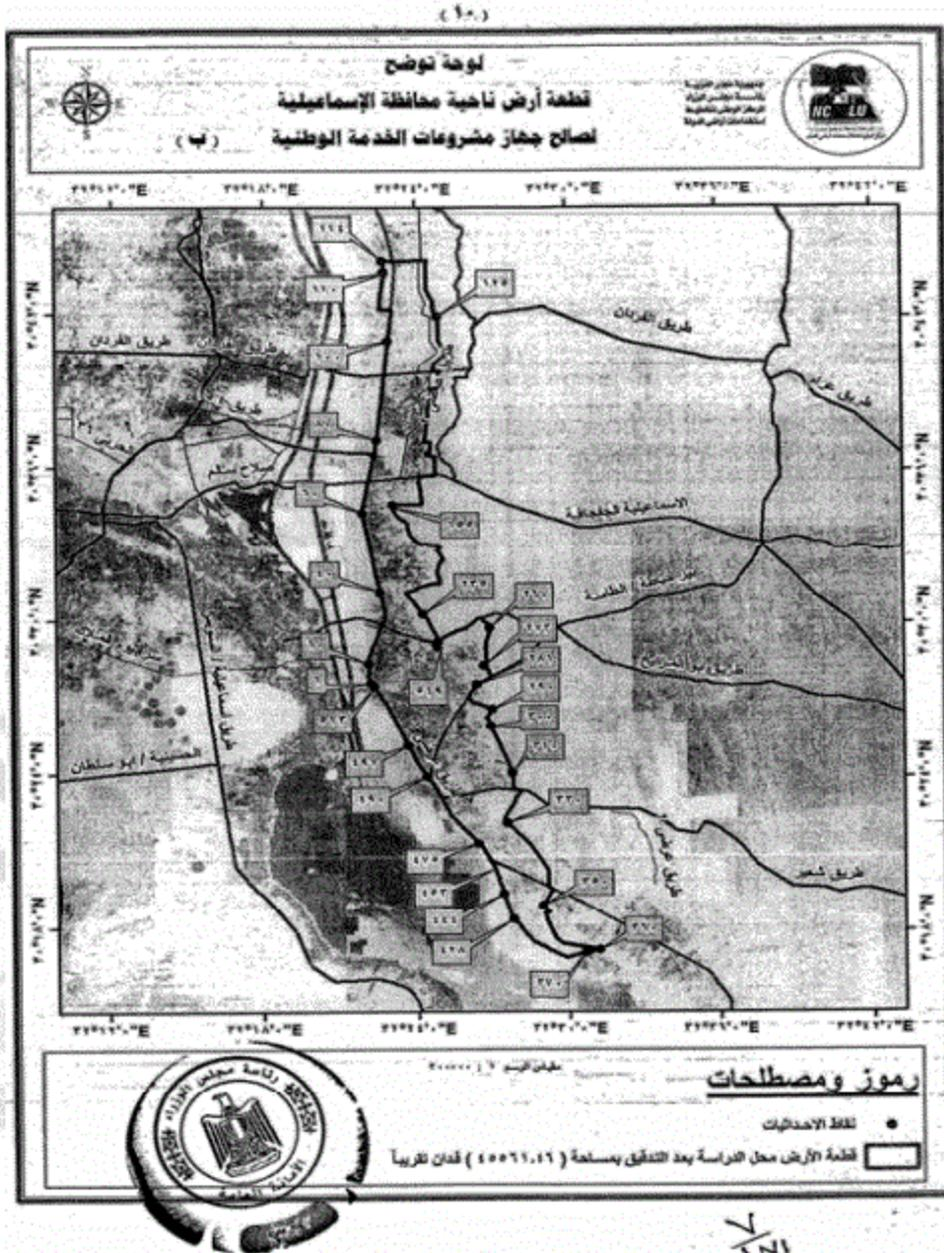


كشف احواليات قطعة أرض ناحية محافظة الإسماعيلية لصالح جهاز مشروعات الخدمة الوطنية  
بنظام WGS 84 (أ)

المسائل	POINT_X	POINT_Y	المسائل	POINT_X	POINT_Y
٢-١	٢٢°٣٦'١٦,١٥"	٣٠°١٢'٢٥,٥٥"	٢١١	٢٢°٣٦'٠٩,٥٧"	٣٠°١٢'٢٥,٥٥"
٢-٢	٢٢°٣٦'١٥,٩٩"	٣٠°١٢'٢٥,٧١"	٢١٢	٢٢°٣٦'١٠,٦٠"	٣٠°١٢'٢٥,٧١"
٢-٣	٢٢°٣٦'١٥,٧٤"	٣٠°١٢'٤٦,٢٧"	٢١٣	٢٢°٣٦'١١,٦٤"	٣٠°١٢'٤٦,٢٧"
٢-٤	٢٢°٣٦'٠٠,٧٦"	٣٠°١٢'٥٥,٩٣"	٢١٤	٢٢°٣٦'١٢,٦٤"	٣٠°١٢'٥٥,٩٣"
٢-٥	٢٢°٣٥'٤٠,٤٧"	٣٠°١٣'٠٢,٩٦"	٢١٥	٢٢°٣٦'١٢,٢٨"	٣٠°١٣'٠٢,٩٦"
٢-٦	٢٢°٣٥'٢٢,٥٩"	٣٠°١٣'١٤,٧٢"	٢١٦	٢٢°٣٦'١٤,٢٩"	٣٠°١٣'١٤,٧٢"
٢-٧	٢٢°٣٥'٢٢,١٩"	٣٠°١٣'٢٢,٦٦"	٢١٧	٢٢°٣٦'١٥,٢٢"	٣٠°١٣'٢٢,٦٦"
٢-٨	٢٢°٣٥'٢٤,٢٤"	٣٠°١٣'٢٢,٢٨"	٢١٨	٢٢°٣٦'١٦,٦٠"	٣٠°١٣'٢٢,٢٨"
٢-٩	٢٢°٣٥'٢٤,٤٥"	٣٠°١٣'٢٢,٦٨"	٢١٩	٢٢°٣٦'١٦,٢٠"	٣٠°١٣'٢٢,٦٨"
٢١٠	٢٢°٣٥'٢٤,٤٥"	٣٠°١٣'٢٤,٩٦"	المساحة	٢٢°٣٦'١٦,٢٠"	٣٠°١٣'٢٤,٩٦"

تم حساب المساحات بنظام UTM ZONE ٣٦







كشف إحداثيات قطعة أرض ناحية محافظة الإسماعيلية لصالح جهاز مشروعات الخدمة الوطنية  
 بنظام WGS 84 (ب)

المسلسل	POINT X	المسلسل	POINT Y	POINT X	المسلسل
1	٣٣٢٣٠٠٠٠٠	01	٣٠٣٣٣٣٣٣	٣٣٢٣١٢٠٠٠	1
2	٣٣٢٣٠٠٠٠٠	02	٣٠٣٣٣٣٣٣	٣٣٢٣١٣٠٠٠	2
3	٣٣٢٣٠٠٠٠٠	03	٣٠٣٣٣٣٣٣	٣٣٢٣١٤٠٠٠	3
4	٣٣٢٣٠٠٠٠٠	04	٣٠٣٣٣٣٣٣	٣٣٢٣١٥٠٠٠	4
5	٣٣٢٣٠٠٠٠٠	05	٣٠٣٣٣٣٣٣	٣٣٢٣١٦٠٠٠	5
6	٣٣٢٣٠٠٠٠٠	06	٣٠٣٣٣٣٣٣	٣٣٢٣١٧٠٠٠	6
7	٣٣٢٣٠٠٠٠٠	07	٣٠٣٣٣٣٣٣	٣٣٢٣١٨٠٠٠	7
8	٣٣٢٣٠٠٠٠٠	08	٣٠٣٣٣٣٣٣	٣٣٢٣١٩٠٠٠	8
9	٣٣٢٣٠٠٠٠٠	09	٣٠٣٣٣٣٣٣	٣٣٢٣٢٠٠٠٠	9
10	٣٣٢٣٠٠٠٠٠	10	٣٠٣٣٣٣٣٣	٣٣٢٣٢١٠٠٠	10
11	٣٣٢٣٠٠٠٠٠	11	٣٠٣٣٣٣٣٣	٣٣٢٣٢٢٠٠٠	11
12	٣٣٢٣٠٠٠٠٠	12	٣٠٣٣٣٣٣٣	٣٣٢٣٢٣٠٠٠	12
13	٣٣٢٣٠٠٠٠٠	13	٣٠٣٣٣٣٣٣	٣٣٢٣٢٤٠٠٠	13
14	٣٣٢٣٠٠٠٠٠	14	٣٠٣٣٣٣٣٣	٣٣٢٣٢٥٠٠٠	14
15	٣٣٢٣٠٠٠٠٠	15	٣٠٣٣٣٣٣٣	٣٣٢٣٢٦٠٠٠	15
16	٣٣٢٣٠٠٠٠٠	16	٣٠٣٣٣٣٣٣	٣٣٢٣٢٧٠٠٠	16
17	٣٣٢٣٠٠٠٠٠	17	٣٠٣٣٣٣٣٣	٣٣٢٣٢٨٠٠٠	17
18	٣٣٢٣٠٠٠٠٠	18	٣٠٣٣٣٣٣٣	٣٣٢٣٢٩٠٠٠	18
19	٣٣٢٣٠٠٠٠٠	19	٣٠٣٣٣٣٣٣	٣٣٢٣٣٠٠٠٠	19
20	٣٣٢٣٠٠٠٠٠	20	٣٠٣٣٣٣٣٣	٣٣٢٣٣١٠٠٠	20
21	٣٣٢٣٠٠٠٠٠	21	٣٠٣٣٣٣٣٣	٣٣٢٣٣٢٠٠٠	21
22	٣٣٢٣٠٠٠٠٠	22	٣٠٣٣٣٣٣٣	٣٣٢٣٣٣٠٠٠	22
23	٣٣٢٣٠٠٠٠٠	23	٣٠٣٣٣٣٣٣	٣٣٢٣٣٤٠٠٠	23
24	٣٣٢٣٠٠٠٠٠	24	٣٠٣٣٣٣٣٣	٣٣٢٣٣٥٠٠٠	24
25	٣٣٢٣٠٠٠٠٠	25	٣٠٣٣٣٣٣٣	٣٣٢٣٣٦٠٠٠	25
26	٣٣٢٣٠٠٠٠٠	26	٣٠٣٣٣٣٣٣	٣٣٢٣٣٧٠٠٠	26
27	٣٣٢٣٠٠٠٠٠	27	٣٠٣٣٣٣٣٣	٣٣٢٣٣٨٠٠٠	27
28	٣٣٢٣٠٠٠٠٠	28	٣٠٣٣٣٣٣٣	٣٣٢٣٣٩٠٠٠	28
29	٣٣٢٣٠٠٠٠٠	29	٣٠٣٣٣٣٣٣	٣٣٢٣٤٠٠٠٠	29
30	٣٣٢٣٠٠٠٠٠	30	٣٠٣٣٣٣٣٣	٣٣٢٣٤١٠٠٠	30
31	٣٣٢٣٠٠٠٠٠	31	٣٠٣٣٣٣٣٣	٣٣٢٣٤٢٠٠٠	31
32	٣٣٢٣٠٠٠٠٠	32	٣٠٣٣٣٣٣٣	٣٣٢٣٤٣٠٠٠	32
33	٣٣٢٣٠٠٠٠٠	33	٣٠٣٣٣٣٣٣	٣٣٢٣٤٤٠٠٠	33
34	٣٣٢٣٠٠٠٠٠	34	٣٠٣٣٣٣٣٣	٣٣٢٣٤٥٠٠٠	34
35	٣٣٢٣٠٠٠٠٠	35	٣٠٣٣٣٣٣٣	٣٣٢٣٤٦٠٠٠	35
36	٣٣٢٣٠٠٠٠٠	36	٣٠٣٣٣٣٣٣	٣٣٢٣٤٧٠٠٠	36
37	٣٣٢٣٠٠٠٠٠	37	٣٠٣٣٣٣٣٣	٣٣٢٣٤٨٠٠٠	37
38	٣٣٢٣٠٠٠٠٠	38	٣٠٣٣٣٣٣٣	٣٣٢٣٤٩٠٠٠	38
39	٣٣٢٣٠٠٠٠٠	39	٣٠٣٣٣٣٣٣	٣٣٢٣٥٠٠٠٠	39
40	٣٣٢٣٠٠٠٠٠	40	٣٠٣٣٣٣٣٣	٣٣٢٣٥١٠٠٠	40
41	٣٣٢٣٠٠٠٠٠	41	٣٠٣٣٣٣٣٣	٣٣٢٣٥٢٠٠٠	41
42	٣٣٢٣٠٠٠٠٠	42	٣٠٣٣٣٣٣٣	٣٣٢٣٥٣٠٠٠	42
43	٣٣٢٣٠٠٠٠٠	43	٣٠٣٣٣٣٣٣	٣٣٢٣٥٤٠٠٠	43
44	٣٣٢٣٠٠٠٠٠	44	٣٠٣٣٣٣٣٣	٣٣٢٣٥٥٠٠٠	44
45	٣٣٢٣٠٠٠٠٠	45	٣٠٣٣٣٣٣٣	٣٣٢٣٥٦٠٠٠	45
46	٣٣٢٣٠٠٠٠٠	46	٣٠٣٣٣٣٣٣	٣٣٢٣٥٧٠٠٠	46
47	٣٣٢٣٠٠٠٠٠	47	٣٠٣٣٣٣٣٣	٣٣٢٣٥٨٠٠٠	47
48	٣٣٢٣٠٠٠٠٠	48	٣٠٣٣٣٣٣٣	٣٣٢٣٥٩٠٠٠	48
49	٣٣٢٣٠٠٠٠٠	49	٣٠٣٣٣٣٣٣	٣٣٢٣٦٠٠٠٠	49
50	٣٣٢٣٠٠٠٠٠	50	٣٠٣٣٣٣٣٣	٣٣٢٣٦١٠٠٠	50
51	٣٣٢٣٠٠٠٠٠	51	٣٠٣٣٣٣٣٣	٣٣٢٣٦٢٠٠٠	51
52	٣٣٢٣٠٠٠٠٠	52	٣٠٣٣٣٣٣٣	٣٣٢٣٦٣٠٠٠	52
53	٣٣٢٣٠٠٠٠٠	53	٣٠٣٣٣٣٣٣	٣٣٢٣٦٤٠٠٠	53
54	٣٣٢٣٠٠٠٠٠	54	٣٠٣٣٣٣٣٣	٣٣٢٣٦٥٠٠٠	54
55	٣٣٢٣٠٠٠٠٠	55	٣٠٣٣٣٣٣٣	٣٣٢٣٦٦٠٠٠	55
56	٣٣٢٣٠٠٠٠٠	56	٣٠٣٣٣٣٣٣	٣٣٢٣٦٧٠٠٠	56
57	٣٣٢٣٠٠٠٠٠	57	٣٠٣٣٣٣٣٣	٣٣٢٣٦٨٠٠٠	57
58	٣٣٢٣٠٠٠٠٠	58	٣٠٣٣٣٣٣٣	٣٣٢٣٦٩٠٠٠	58
59	٣٣٢٣٠٠٠٠٠	59	٣٠٣٣٣٣٣٣	٣٣٢٣٧٠٠٠٠	59
60	٣٣٢٣٠٠٠٠٠	60	٣٠٣٣٣٣٣٣	٣٣٢٣٧١٠٠٠	60

١٧٨





كشف احواليات قطعة أرض ناحية محافظة الإسماعيلية لصالح جهاز مشروع الخطة  
بنظام WGS 84 (ب)

المسلسل	POINT X	POINT Y	المسلسل	POINT X	POINT Y
٢٠١	٢٢°٢١'١٣,٦٥"	٣٠°٢٢'٥٧,٨٣"	٢٠١	٢٢°٢١'١٣,٦٥"	٣٠°٢٢'٥٧,٨٣"
٢٠٢	٢٢°٢١'٢٤,٤٢"	٣٠°٢٢'٥٦,٨١"	٢٠٢	٢٢°٢١'٢٤,٤٢"	٣٠°٢٢'٥٦,٨١"
٢٠٣	٢٢°٢١'٢٧,٩٨"	٣٠°٢٢'٥٦,٢٢"	٢٠٣	٢٢°٢١'٢٧,٩٨"	٣٠°٢٢'٥٦,٢٢"
٢٠٤	٢٢°٢١'٢٤,٦٥"	٣٠°٢٢'٤٨,٦١"	٢٠٤	٢٢°٢١'٢٤,٦٥"	٣٠°٢٢'٤٨,٦١"
٢٠٥	٢٢°٢١'٣٦,٩٤"	٣٠°٢٢'٤٠,٦٥"	٢٠٥	٢٢°٢١'٣٦,٩٤"	٣٠°٢٢'٤٠,٦٥"
٢٠٦	٢٢°٢١'٤٠,٨٢"	٣٠°٢٢'٣١,٥٢"	٢٠٦	٢٢°٢١'٤٠,٨٢"	٣٠°٢٢'٣١,٥٢"
٢٠٧	٢٢°٢١'٤٤,٦١"	٣٠°٢٢'٢٥,٥٧"	٢٠٧	٢٢°٢١'٤٤,٦١"	٣٠°٢٢'٢٥,٥٧"
٢٠٨	٢٢°٢١'٤٥,٨٥"	٣٠°٢٢'٢٢,٨٥"	٢٠٨	٢٢°٢١'٤٥,٨٥"	٣٠°٢٢'٢٢,٨٥"
٢٠٩	٢٢°٢١'٤٧,٢٨"	٣٠°٢٢'٢٢,٢٢"	٢٠٩	٢٢°٢١'٤٧,٢٨"	٣٠°٢٢'٢٢,٢٢"
٢١٠	٢٢°٢١'٥٢,٢٩"	٣٠°٢٢'٢١,٩٠"	٢١٠	٢٢°٢١'٥٢,٢٩"	٣٠°٢٢'٢١,٩٠"
٢١١	٢٢°٢١'٥٤,٠١"	٣٠°٢٢'٢١,٢٧"	٢١١	٢٢°٢١'٥٤,٠١"	٣٠°٢٢'٢١,٢٧"
٢١٢	٢٢°٢١'٥٢,٩٥"	٣٠°٢٢'٢٠,٩٥"	٢١٢	٢٢°٢١'٥٢,٩٥"	٣٠°٢٢'٢٠,٩٥"
٢١٣	٢٢°٢١'٥٢,٢٧"	٣٠°٢٢'١٤,٥٢"	٢١٣	٢٢°٢١'٥٢,٢٧"	٣٠°٢٢'١٤,٥٢"
٢١٤	٢٢°٢١'٥٠,٢٢"	٣٠°٢٢'١٢,٢٩"	٢١٤	٢٢°٢١'٥٠,٢٢"	٣٠°٢٢'١٢,٢٩"
٢١٥	٢٢°٢١'٤٧,٧٥"	٣٠°٢٢'٠٩,٩٦"	٢١٥	٢٢°٢١'٤٧,٧٥"	٣٠°٢٢'٠٩,٩٦"
٢١٦	٢٢°٢١'٤٥,١٢"	٣٠°٢٢'٠٤,٤٣"	٢١٦	٢٢°٢١'٤٥,١٢"	٣٠°٢٢'٠٤,٤٣"
٢١٧	٢٢°٢١'٤٢,٤١"	٣٠°٢٢'٠٥,٥٨"	٢١٧	٢٢°٢١'٤٢,٤١"	٣٠°٢٢'٠٥,٥٨"
٢١٨	٢٢°٢١'٤٢,٦٧"	٣٠°٢٢'٠٤,٤٦"	٢١٨	٢٢°٢١'٤٢,٦٧"	٣٠°٢٢'٠٤,٤٦"
٢١٩	٢٢°٢١'٤٤,٤٢"	٣٠°٢٢'٠٣,٦٠"	٢١٩	٢٢°٢١'٤٤,٤٢"	٣٠°٢٢'٠٣,٦٠"
٢٢٠	٢٢°٢١'٤٣,٨٨"	٣٠°٢٢'٠٢,٣٨"	٢٢٠	٢٢°٢١'٤٣,٨٨"	٣٠°٢٢'٠٢,٣٨"
٢٢١	٢٢°٢١'٤٣,٦٩"	٣٠°٢٢'٠٢,٤٢"	٢٢١	٢٢°٢١'٤٣,٦٩"	٣٠°٢٢'٠٢,٤٢"
٢٢٢	٢٢°٢١'٤١,٩٣"	٣٠°٢٢'٠٣,٠٧"	٢٢٢	٢٢°٢١'٤١,٩٣"	٣٠°٢٢'٠٣,٠٧"
٢٢٣	٢٢°٢١'٣٨,٢١"	٣٠°٢٢'٠٤,٥٢"	٢٢٣	٢٢°٢١'٣٨,٢١"	٣٠°٢٢'٠٤,٥٢"
٢٢٤	٢٢°٢١'٣٦,٩٦"	٣٠°٢٢'٠٤,٨٣"	٢٢٤	٢٢°٢١'٣٦,٩٦"	٣٠°٢٢'٠٤,٨٣"
٢٢٥	٢٢°٢١'٣٤,٧٩"	٣٠°٢٢'٠٤,٠٢"	٢٢٥	٢٢°٢١'٣٤,٧٩"	٣٠°٢٢'٠٤,٠٢"
٢٢٦	٢٢°٢١'٣٥,٠٤"	٣٠°٢٢'٠٣,٧١"	٢٢٦	٢٢°٢١'٣٥,٠٤"	٣٠°٢٢'٠٣,٧١"
٢٢٧	٢٢°٢١'٣٥,٤٢"	٣٠°٢٢'٠٣,٥٨"	٢٢٧	٢٢°٢١'٣٥,٤٢"	٣٠°٢٢'٠٣,٥٨"
٢٢٨	٢٢°٢١'٣٥,٢٧"	٣٠°٢٢'٠٣,٥٨"	٢٢٨	٢٢°٢١'٣٥,٢٧"	٣٠°٢٢'٠٣,٥٨"
٢٢٩	٢٢°٢١'٣٥,٥٢"	٣٠°٢٢'٠٣,٩١"	٢٢٩	٢٢°٢١'٣٥,٥٢"	٣٠°٢٢'٠٣,٩١"
٢٣٠	٢٢°٢١'٣٥,٠٢"	٣٠°٢٢'٠٣,٥٨"	٢٣٠	٢٢°٢١'٣٥,٠٢"	٣٠°٢٢'٠٣,٥٨"
٢٣١	٢٢°٢١'٣٤,٢٠"	٣٠°٢٢'٠٣,٥٨"	٢٣١	٢٢°٢١'٣٤,٢٠"	٣٠°٢٢'٠٣,٥٨"
٢٣٢	٢٢°٢١'٣٤,٠٠"	٣٠°٢٢'٠٣,١٦"	٢٣٢	٢٢°٢١'٣٤,٠٠"	٣٠°٢٢'٠٣,١٦"
٢٣٣	٢٢°٢١'٣٤,٧٧"	٣٠°٢٢'٠٣,٦٠"	٢٣٣	٢٢°٢١'٣٤,٧٧"	٣٠°٢٢'٠٣,٦٠"
٢٣٤	٢٢°٢١'٣٤,٢٩"	٣٠°٢٢'٠٣,٩٣"	٢٣٤	٢٢°٢١'٣٤,٢٩"	٣٠°٢٢'٠٣,٩٣"
٢٣٥	٢٢°٢١'٣٤,٢٣"	٣٠°٢٢'٠٣,٤١"	٢٣٥	٢٢°٢١'٣٤,٢٣"	٣٠°٢٢'٠٣,٤١"
٢٣٦	٢٢°٢١'٣٤,٠٩"	٣٠°٢٢'٠٣,٦٩"	٢٣٦	٢٢°٢١'٣٤,٠٩"	٣٠°٢٢'٠٣,٦٩"
٢٣٧	٢٢°٢١'٣٤,٠٠"	٣٠°٢٢'٠٣,٢٩"	٢٣٧	٢٢°٢١'٣٤,٠٠"	٣٠°٢٢'٠٣,٢٩"
٢٣٨	٢٢°٢١'٣٤,١٥"	٣٠°٢٢'٠٣,٢٤"	٢٣٨	٢٢°٢١'٣٤,١٥"	٣٠°٢٢'٠٣,٢٤"
٢٣٩	٢٢°٢١'٣٤,٧٩"	٣٠°٢٢'٠٣,١٨"	٢٣٩	٢٢°٢١'٣٤,٧٩"	٣٠°٢٢'٠٣,١٨"
٢٤٠	٢٢°٢١'٣٤,٢١"	٣٠°٢٢'٠٣,٤١"	٢٤٠	٢٢°٢١'٣٤,٢١"	٣٠°٢٢'٠٣,٤١"
٢٤١	٢٢°٢١'٣٤,٢٠"	٣٠°٢٢'٠٣,٢٠"	٢٤١	٢٢°٢١'٣٤,٢٠"	٣٠°٢٢'٠٣,٢٠"
٢٤٢	٢٢°٢١'٣٤,٢٣"	٣٠°٢٢'٠٣,٦٦"	٢٤٢	٢٢°٢١'٣٤,٢٣"	٣٠°٢٢'٠٣,٦٦"
٢٤٣	٢٢°٢١'٣٤,٠٠"	٣٠°٢٢'٠٣,٢٩"	٢٤٣	٢٢°٢١'٣٤,٠٠"	٣٠°٢٢'٠٣,٢٩"
٢٤٤	٢٢°٢١'٣٤,٩٦"	٣٠°٢٢'٠٣,٢٩"	٢٤٤	٢٢°٢١'٣٤,٩٦"	٣٠°٢٢'٠٣,٢٩"
٢٤٥	٢٢°٢١'٣٤,٩٦"	٣٠°٢٢'٠٣,١١"	٢٤٥	٢٢°٢١'٣٤,٩٦"	٣٠°٢٢'٠٣,١١"
٢٤٦	٢٢°٢١'٣٤,٢٣"	٣٠°٢٢'٠٣,٦٦"	٢٤٦	٢٢°٢١'٣٤,٢٣"	٣٠°٢٢'٠٣,٦٦"
٢٤٧	٢٢°٢١'٣٤,٠٠"	٣٠°٢٢'٠٣,٢٩"	٢٤٧	٢٢°٢١'٣٤,٠٠"	٣٠°٢٢'٠٣,٢٩"
٢٤٨	٢٢°٢١'٣٤,٩٦"	٣٠°٢٢'٠٣,٢٩"	٢٤٨	٢٢°٢١'٣٤,٩٦"	٣٠°٢٢'٠٣,٢٩"
٢٤٩	٢٢°٢١'٣٤,٩٦"	٣٠°٢٢'٠٣,١١"	٢٤٩	٢٢°٢١'٣٤,٩٦"	٣٠°٢٢'٠٣,١١"
٢٥٠	٢٢°٢١'٣٤,٩٦"	٣٠°٢٢'٠٣,٢٩"	٢٥٠	٢٢°٢١'٣٤,٩٦"	٣٠°٢٢'٠٣,٢٩"

١/٣٦

كشف إحداثيات قطعة أرض ناحية محافظة الإسماعيلية لصالح جهاز مشروعات الخدمة الوطنية  
بنظام WGS 84 (ب)

المسلسل	POINT X	POINT Y	المسلسل	POINT X	POINT Y
٢٠١	٢٢٢٩١٣,٦٨"	٢٠١٨٢٧,١٨"	٢٥١	٢٠٢٥٠٧,٦٨"	٢٢٢٩٠٤,٤٦"
٢٠٢	٢٢٢٩١٣,٢٩"	٢٠١٨٢٧,٠٤"	٢٥٢	٢٠٢٥٠٧,٧"	٢٢٢٩٠٤,٢٥"
٢٠٣	٢٢٢٩٠٠,٧٦"	٢٠١٨٢٧,٢٩"	٢٥٣	٢٠٢٥٠٧,١٢"	٢٢٢٩٠١,٢٧"
٢٠٤	٢٢٢٩٠٠,١٧"	٢٠١٨٢٧,٢٧"	٢٥٤	٢٠٢٤٠٥,٤٢"	٢٢٢٩٠٤,١٦"
٢٠٥	٢٢٢٩٠٠,٤٠"	٢٠١٨٢٥,٩٦"	٢٥٥	٢٠٢٤٠٥,٤٢"	٢٢٢٩٠٤,٢٨"
٢٠٦	٢٢٢٩١٤,٢٤"	٢٠١٨١٣,٤٠"	٢٥٦	٢٠٢٤٠٥,٦"	٢٢٢٩٠٣,٥٢"
٢٠٧	٢٢٢٩١٢,٢٩"	٢٠١٨١٣,٢٩"	٢٥٧	٢٠٢٤٠٥,٦٤"	٢٢٢٩٠٤,٨٥"
٢٠٨	٢٢٢٩٠٣,٨٥"	٢٠١٧٤٠,٨٥"	٢٥٨	٢٠٢٤٠٥,٦٥"	٢٢٢٩٠٤,٢١"
٢٠٩	٢٢٢٩٠٣,٨٥"	٢٠١٧٢٨,٠٥"	٢٥٩	٢٠٢٤٠٥,٧٢"	٢٢٢٩٠٤,٨٨"
٢١٠	٢٢٢٩١٣,٤٢"	٢٠١٧١٣,٤٢"	٢٦٠	٢٠٢٤٠٧,٥٩"	٢٢٢٩٠٤,٦٧"
٢١١	٢٢٢٩١٠,٩,٦٣"	٢٠١٧١٣,٢٢"	٢٦١	٢٠٢٤٠٧,٧٥"	٢٢٢٩٠٤,٥٠"
٢١٢	٢٢٢٩١٠,٤٠"	٢٠١٧١٢,٠٤"	٢٦٢	٢٠٢٤٠٨,٢٣"	٢٢٢٩٠٤,٠٩"
٢١٣	٢٢٢٩٠٥,٧٧"	٢٠١٧١٠,٢٦"	٢٦٣	٢٠٢٣٠٥,٢٤"	٢٢٢٩٠٤,٠١"
٢١٤	٢٢٢٩٠٥,٨٧"	٢٠١٧٠٩,٥٨"	٢٦٤	٢٠٢٣٠١,٨٦"	٢٢٢٩٠٤,٩٧"
٢١٥	٢٢٢٩٠٥,١١"	٢٠١٧٠٩,٤٥"	٢٦٥	٢٠٢٣٠٢,٧١"	٢٢٢٩٠٤,٦١"
٢١٦	٢٢٢٩٠٥,٤٢"	٢٠١٧٠٩,٢٠"	٢٦٦	٢٠٢٣٠٢,٨٠"	٢٢٢٩٠٥,٢٣"
٢١٧	٢٢٢٩٠٥,٢٦"	٢٠١٧٠٨,٨٥"	٢٦٧	٢٠٢٣٠٢,١٥"	٢٢٢٩٠٤,٦٥"
٢١٨	٢٢٢٩٠٤,٢٣"	٢٠١٧٠٨,١٢"	٢٦٨	٢٠٢٣٠١,٥٨"	٢٢٢٩٠٥,٦٧"
٢١٩	٢٢٢٩٠٤,٦١"	٢٠١٧٠٧,١٦"	٢٦٩	٢٠٢٣٠١,٢٧"	٢٢٢٩٠٥,٦٧"
٢٢٠	٢٢٢٩٠٤,٥٨"	٢٠١٧٠٣,٧٢"	٢٧٠	٢٠٢٣٠١,٧٧"	٢٢٢٩٠٥,٧٨"
٢٢١	٢٢٢٩٠٣,١١"	٢٠١٧٠٥,٥٢"	٢٧١	٢٠٢٣٠١,٧٨"	٢٢٢٩٠٥,٢٩"
٢٢٢	٢٢٢٩٠٣,٤٣"	٢٠١٧٠٥,٤٦"	٢٧٢	٢٠٢٣٠١,٨١"	٢٢٢٩٠٥,٥١"
٢٢٣	٢٢٢٩٠٣,١٧"	٢٠١٧٠٥,٢٧"	٢٧٣	٢٠٢٣٠١,١٤"	٢٢٢٩٠٥,٦٨"
٢٢٤	٢٢٢٩٠٣,٤٤"	٢٠١٧٠٥,٢١"	٢٧٤	٢٠٢٣٠١,٣٤"	٢٢٢٩٠٥,٤١"
٢٢٥	٢٢٢٩٠٣,٨٢"	٢٠١٧٠٤,١١"	٢٧٥	٢٠٢٣٠١,١٩"	٢٢٢٩٠٣,٠٠"
٢٢٦	٢٢٢٩٠٣,٥٦"	٢٠١٧٠٣,٨٤"	٢٧٦	٢٠٢٣٠١,٣٨"	٢٢٢٩٠٣,٢٣"
٢٢٧	٢٢٢٩٠٣,٠٧"	٢٠١٧٠٢,٥٢"	٢٧٧	٢٠٢٣٠١,٤٠"	٢٢٢٩٠٣,٩١"
٢٢٨	٢٢٢٩٠٣,٠٧"	٢٠١٧٠٢,٥٢"	٢٧٨	٢٠٢٣٠١,٢٧"	٢٢٢٩٠٣,٧١"
٢٢٩	٢٢٢٩٠٣,٢٣"	٢٠١٧٠٢,٩٧"	٢٧٩	٢٠٢٣٠١,٠٨"	٢٢٢٩٠٣,٩٣"
٢٣٠	٢٢٢٩٠٣,١٩"	٢٠١٧٠٢,٠١"	٢٨٠	٢٠٢٣٠١,١٩"	٢٢٢٩٠٣,١٩"
٢٣١	٢٢٢٩٠٣,١٩"	٢٠١٧٠٢,٠٢"	٢٨١	٢٠٢٣٠١,٤٥"	٢٢٢٩٠٣,٥٦"
٢٣٢	٢٢٢٩٠٣,٤٩"	٢٠١٧٠١,٩٧"	٢٨٢	٢٠٢٣٠١,٣٣"	٢٢٢٩٠٣,٩٩"
٢٣٣	٢٢٢٩٠٣,٧٩"	٢٠١٧٠١,٧٥"	٢٨٣	٢٠٢٣٠١,٣٣"	٢٢٢٩٠٣,٩٩"
٢٣٤	٢٢٢٩٠٣,٧٠"	٢٠١٧٠١,٥٧"	٢٨٤	٢٠٢٣٠١,٠٣"	٢٢٢٩٠٣,٧٣"
٢٣٥	٢٢٢٩٠٣,٦٦"	٢٠١٧٠١,٥٤"	٢٨٥	٢٠٢٣٠١,٤٨"	٢٢٢٩٠٣,٤٩"
٢٣٦	٢٢٢٩٠٣,٠٩"	٢٠١٧٠١,٢٩"	٢٨٦	٢٠٢٣٠١,٢٦"	٢٢٢٩٠٣,٩٦"
٢٣٧	٢٢٢٩٠٣,٢٧"	٢٠١٧٠١,١٨"	٢٨٧	٢٠٢٣٠١,٢١"	٢٢٢٩٠٣,٢٣"
٢٣٨	٢٢٢٩٠٣,٢٧"	٢٠١٧٠١,١٩"	٢٨٨	٢٠٢٣٠١,٨١"	٢٢٢٩٠٣,٢٧"
٢٣٩	٢٢٢٩٠٣,١٧"	٢٠١٧٠١,٠٨"	٢٨٩	٢٠٢٣٠١,٠٦"	٢٢٢٩٠٣,١٧"
٢٤٠	٢٢٢٩٠٣,١٧"	٢٠١٧٠١,٠٨"	٢٩٠	٢٠٢٣٠١,٠٦"	٢٢٢٩٠٣,١٧"
٢٤١	٢٢٢٩٠٣,١٧"	٢٠١٧٠١,٠٨"	٢٩١	٢٠٢٣٠١,١٥"	٢٢٢٩٠٣,٠٠"
٢٤٢	٢٢٢٩٠٣,٢٤"	٢٠١٧٠١,٦٤"	٢٩٢	٢٠٢٣٠١,٣٧"	٢٢٢٩٠٣,٢٤"
٢٤٣	٢٢٢٩٠٣,٤٨"	٢٠١٧٠١,٢٣"	٢٩٣	٢٠٢٣٠١,٤٨"	٢٢٢٩٠٣,٤٨"
٢٤٤	٢٢٢٩٠٣,٥٤"	٢٠١٧٠١,٢٣"	٢٩٤	٢٠٢٣٠١,٧٧"	٢٢٢٩٠٣,٥٤"
٢٤٥	٢٢٢٩٠٣,٤٢"	٢٠١٧٠١,٢٣"	٢٩٥	٢٠٢٣٠١,٦٧"	٢٢٢٩٠٣,٤٢"
٢٤٦	٢٢٢٩٠٣,٦٨"	٢٠١٧٠١,٥٤"	٢٩٦	٢٠٢٣٠١,٨١"	٢٢٢٩٠٣,٦٨"
٢٤٧	٢٢٢٩٠٣,٦٣"	٢٠١٧٠١,٥٤"	٢٩٧	٢٠٢٣٠١,٧٧"	٢٢٢٩٠٣,٦٣"
٢٤٨	٢٢٢٩٠٣,٦٣"	٢٠١٧٠١,٥٤"	٢٩٨	٢٠٢٣٠١,٧٧"	٢٢٢٩٠٣,٦٣"
٢٤٩	٢٢٢٩٠٣,٦٣"	٢٠١٧٠١,٥٤"	٢٩٩	٢٠٢٣٠١,٦٣"	٢٢٢٩٠٣,٦٣"
٢٥٠	٢٢٢٩٠٣,٦٣"	٢٠١٧٠١,٥٤"	٣٠٠	٢٠٢٣٠١,٦٣"	٢٢٢٩٠٣,٦٣"





كشف إحداثيات قطعة أرض ناحية محافظة الإسماعيلية لصالح جهاز مشروعات  
بنظام WGS 84 (ب)

POINT	POINT X	النقطة	POINT Y	POINT X	النقطة
٤٥١	٣٣٢٧٠٩٠٠	٤٥١	٣٠١٧١١٠٠	٣٣٢٩١٦٠	٤٠١
٤٥٢	٣٣٢٧٠٦٠	٤٥٢	٣٠١٧١٢٠	٣٣٢٩١٥٠	٤٠٢
٤٥٣	٣٣٢٧٠٣٠	٤٥٣	٣٠١٧١٣٠	٣٣٢٩١٤٠	٤٠٣
٤٥٤	٣٣٢٧٠٠٠	٤٥٤	٣٠١٧١٤٠	٣٣٢٩١٣٠	٤٠٤
٤٥٥	٣٣٢٦٩٧٠	٤٥٥	٣٠١٧١٥٠	٣٣٢٩١٢٠	٤٠٥
٤٥٦	٣٣٢٦٩٤٠	٤٥٦	٣٠١٧١٦٠	٣٣٢٩١١٠	٤٠٦
٤٥٧	٣٣٢٦٩١٠	٤٥٧	٣٠١٧١٧٠	٣٣٢٩١٠٠	٤٠٧
٤٥٨	٣٣٢٦٨٨٠	٤٥٨	٣٠١٧١٨٠	٣٣٢٩٠٩٠	٤٠٨
٤٥٩	٣٣٢٦٨٥٠	٤٥٩	٣٠١٧١٩٠	٣٣٢٩٠٨٠	٤٠٩
٤٦٠	٣٣٢٦٨٢٠	٤٦٠	٣٠١٧٢٠٠	٣٣٢٩٠٧٠	٤١٠
٤٦١	٣٣٢٦٧٩٠	٤٦١	٣٠١٧٢١٠	٣٣٢٩٠٦٠	٤١١
٤٦٢	٣٣٢٦٧٦٠	٤٦٢	٣٠١٧٢٢٠	٣٣٢٩٠٥٠	٤١٢
٤٦٣	٣٣٢٦٧٣٠	٤٦٣	٣٠١٧٢٣٠	٣٣٢٩٠٤٠	٤١٣
٤٦٤	٣٣٢٦٧٠٠	٤٦٤	٣٠١٧٢٤٠	٣٣٢٩٠٣٠	٤١٤
٤٦٥	٣٣٢٦٦٧٠	٤٦٥	٣٠١٧٢٥٠	٣٣٢٩٠٢٠	٤١٥
٤٦٦	٣٣٢٦٦٤٠	٤٦٦	٣٠١٧٢٦٠	٣٣٢٩٠١٠	٤١٦
٤٦٧	٣٣٢٦٦١٠	٤٦٧	٣٠١٧٢٧٠	٣٣٢٩٠٠٠	٤١٧
٤٦٨	٣٣٢٦٥٨٠	٤٦٨	٣٠١٧٢٨٠	٣٣٢٨٩٩٠	٤١٨
٤٦٩	٣٣٢٦٥٥٠	٤٦٩	٣٠١٧٢٩٠	٣٣٢٨٩٨٠	٤١٩
٤٧٠	٣٣٢٦٥٢٠	٤٧٠	٣٠١٧٣٠٠	٣٣٢٨٩٧٠	٤٢٠
٤٧١	٣٣٢٦٤٩٠	٤٧١	٣٠١٧٣١٠	٣٣٢٨٩٦٠	٤٢١
٤٧٢	٣٣٢٦٤٦٠	٤٧٢	٣٠١٧٣٢٠	٣٣٢٨٩٥٠	٤٢٢
٤٧٣	٣٣٢٦٤٣٠	٤٧٣	٣٠١٧٣٣٠	٣٣٢٨٩٤٠	٤٢٣
٤٧٤	٣٣٢٦٤٠٠	٤٧٤	٣٠١٧٣٤٠	٣٣٢٨٩٣٠	٤٢٤
٤٧٥	٣٣٢٦٣٧٠	٤٧٥	٣٠١٧٣٥٠	٣٣٢٨٩٢٠	٤٢٥
٤٧٦	٣٣٢٦٣٤٠	٤٧٦	٣٠١٧٣٦٠	٣٣٢٨٩١٠	٤٢٦
٤٧٧	٣٣٢٦٣١٠	٤٧٧	٣٠١٧٣٧٠	٣٣٢٨٩٠٠	٤٢٧
٤٧٨	٣٣٢٦٢٨٠	٤٧٨	٣٠١٧٣٨٠	٣٣٢٨٨٩٠	٤٢٨
٤٧٩	٣٣٢٦٢٥٠	٤٧٩	٣٠١٧٣٩٠	٣٣٢٨٨٨٠	٤٢٩
٤٨٠	٣٣٢٦٢٢٠	٤٨٠	٣٠١٧٤٠٠	٣٣٢٨٨٧٠	٤٣٠
٤٨١	٣٣٢٦١٩٠	٤٨١	٣٠١٧٤١٠	٣٣٢٨٨٦٠	٤٣١
٤٨٢	٣٣٢٦١٦٠	٤٨٢	٣٠١٧٤٢٠	٣٣٢٨٨٥٠	٤٣٢
٤٨٣	٣٣٢٦١٣٠	٤٨٣	٣٠١٧٤٣٠	٣٣٢٨٨٤٠	٤٣٣
٤٨٤	٣٣٢٦١٠٠	٤٨٤	٣٠١٧٤٤٠	٣٣٢٨٨٣٠	٤٣٤
٤٨٥	٣٣٢٦٠٧٠	٤٨٥	٣٠١٧٤٥٠	٣٣٢٨٨٢٠	٤٣٥
٤٨٦	٣٣٢٦٠٤٠	٤٨٦	٣٠١٧٤٦٠	٣٣٢٨٨١٠	٤٣٦
٤٨٧	٣٣٢٦٠١٠	٤٨٧	٣٠١٧٤٧٠	٣٣٢٨٨٠٠	٤٣٧
٤٨٨	٣٣٢٥٩٨٠	٤٨٨	٣٠١٧٤٨٠	٣٣٢٨٧٩٠	٤٣٨
٤٨٩	٣٣٢٥٩٥٠	٤٨٩	٣٠١٧٤٩٠	٣٣٢٨٧٨٠	٤٣٩
٤٩٠	٣٣٢٥٩٢٠	٤٩٠	٣٠١٧٥٠٠	٣٣٢٨٧٧٠	٤٤٠
٤٩١	٣٣٢٥٨٩٠	٤٩١	٣٠١٧٥١٠	٣٣٢٨٧٦٠	٤٤١
٤٩٢	٣٣٢٥٨٦٠	٤٩٢	٣٠١٧٥٢٠	٣٣٢٨٧٥٠	٤٤٢
٤٩٣	٣٣٢٥٨٣٠	٤٩٣	٣٠١٧٥٣٠	٣٣٢٨٧٤٠	٤٤٣
٤٩٤	٣٣٢٥٨٠٠	٤٩٤	٣٠١٧٥٤٠	٣٣٢٨٧٣٠	٤٤٤
٤٩٥	٣٣٢٥٧٧٠	٤٩٥	٣٠١٧٥٥٠	٣٣٢٨٧٢٠	٤٤٥
٤٩٦	٣٣٢٥٧٤٠	٤٩٦	٣٠١٧٥٦٠	٣٣٢٨٧١٠	٤٤٦
٤٩٧	٣٣٢٥٧١٠	٤٩٧	٣٠١٧٥٧٠	٣٣٢٨٧٠٠	٤٤٧
٤٩٨	٣٣٢٥٦٨٠	٤٩٨	٣٠١٧٥٨٠	٣٣٢٨٦٩٠	٤٤٨
٤٩٩	٣٣٢٥٦٥٠	٤٩٩	٣٠١٧٥٩٠	٣٣٢٨٦٨٠	٤٤٩
٥٠٠	٣٣٢٥٦٢٠	٥٠٠	٣٠١٧٦٠٠	٣٣٢٨٦٧٠	٤٥٠

١٢ / ١٧١

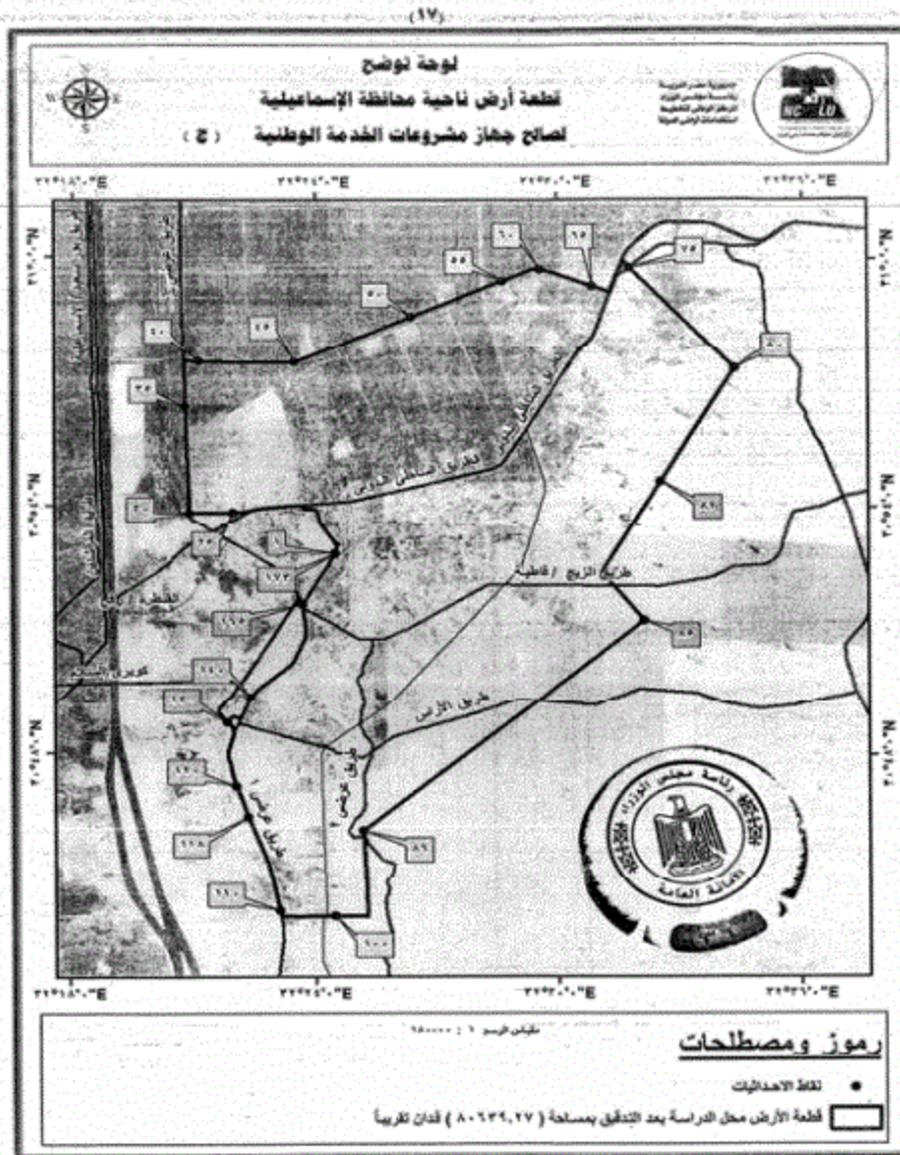
كشف احداثيات قطعة أرض ناحية محافظة الإسماعيلية لصالح جهاز مشروعات الخدمة الوطنية  
بنظام WGS 84 (ب)

المسلسل	POINT X	POINT Y	المسلسل	POINT X	POINT Y
٥٠١	٢١°٢٢'١٤,٢٧"	٣٠°٢٥'٥٩,٧٤"	٥١١	٢١°٢٢'٢٢,٢٧"	٣٠°٢٧'٠٩,٨١"
٥٠٢	٢١°٢٣'٠٨,٠٢"	٣٠°٢٦'١١,٧٦"	٥١٢	٢١°٢٢'٢٦,٥٥"	٣٠°٢٧'٢٠,١٨"
٥٠٣	٢١°٢٣'٠١,١٥"	٣٠°٢٦'٢٤,٩٧"	٥١٣	٢١°٢٢'١٩,٩٥"	٣٠°٢٧'٢٩,٤٣"
٥٠٤	٢١°٢٢'٥٥,٠٣"	٣٠°٢٦'٣٦,٤٨"	٥١٤	٢١°٢٢'١٦,٠٨"	٣٠°٢٧'٣٢,٢٣"
٥٠٥	٢١°٢٢'٥٢,٥٠"	٣٠°٢٦'٣٩,٤٤"	٥١٥	٢١°٢٢'١٢,٠٣"	٣٠°٢٧'٣٨,٣٩"
٥٠٦	٢١°٢٢'٥٢,٠٥"	٣٠°٢٦'٤٢,٠١"	٥١٦	٢١°٢٤'٣٩,٥٠"	٣٠°٢٩'٠٨,٦٨"
٥٠٧	٢١°٢٢'٥١,٠٠"	٣٠°٢٦'٤٢,٧٣"	٥١٧	٢١°٢٤'٤٥,٢١"	٣٠°٢٩'٠٦,٦٦"
٥٠٨	٢١°٢٢'٤٦,٧١"	٣٠°٢٦'٥٠,٠٠"	٥١٨	٢١°٢٤'٥٥,٦١"	٣٠°٢٩'٠٠,٢٦"
٥٠٩	٢١°٢٢'٣٩,٢٣"	٣٠°٢٧'٠٠,٦٨"	٥١٩	٢١°٢٤'٤٩,٩١"	٣٠°٢٩'١٢,٣٨"
٥١٠	٢١°٢٢'٣٨,١٢"	٣٠°٢٧'٠٢,٤٢"	المساحة	٢م ١٩١٣٩٦١.٦	٤٥٥٦١,٤٦ فدان تقريبا

تم حساب المساحات بنظام UTM ZONE ٣٦



١٧  
١٧٢



١٤  
١٧١

الجريدة الرسمية - العدد ١٦ مكرر (ج) في ٢٧ أبريل سنة ٢٠٢٢ ٢١

١٨

كشف احداثيات قطعة ارض ناحية محافظة الإسماعيلية لصالح جهاز مشروعات الخدمة الوطنية  
 بنظام WGS 84 (ج)

المسلسل	POINT X	POINT Y	المسلسل	POINT X	POINT Y
01	٢٢٢٧٢٠,٥٧"	٢٠٥٨٠٥٧,٧٩"	01	٢٠٥٢٠١,١٣"	٢٢٢٤٢٠,١٠"
02	٢٢٢٧٤٦,٩٤"	٢٠٥٩٠٠٠,٦٤"	02	٢٠٥٢٠٣,١٧"	٢٢٢٤٢٣,٥١"
03	٢٢٢٧٨٠,٢٤"	٢٠٥٩١٤,٠١"	03	٢٠٥٢٠١,٢٥"	٢٢٢٤٢٢,٢٧"
04	٢٢٢٨٢٢,٧١"	٢٠٥٩٢٢,٢٤"	04	٢٠٥٢٠٣,٢٤"	٢٢٢٤٢٢,٧٦"
05	٢٢٢٨٣٨,٢٥"	٢٠٥٩٢٧,٩١"	05	٢٠٥٢٠٥,١٩"	٢٢٢٤٢٠,٠٨"
06	٢٢٢٩٠٩,٦٥"	٢٠٥٩٤٠,٠٣"	06	٢٠٥٢٠٤,٤٨"	٢٢٢٤٢٠,٢٦"
07	٢٢٢٩١٧,٦٠"	٢٠٥٩٤٣,١٠"	07	٢٠٥٢٠٦,٢٤"	٢٢٢٤٢٨,٤٧"
08	٢٢٢٩٢١,٩٢"	٢٠٥٩٤٤,٢٩"	08	٢٠٥٢٠٧,٢٥"	٢٢٢٤٢٨,٢٥"
09	٢٢٢٩٢٧,٤٣"	٢٠٥٩٤٤,٨٥"	09	٢٠٥٢١١,٥٨"	٢٢٢٤١٧,١٤"
10	٢٢٢٩٢٢,٦٦"	٢٠٥٩٤٤,٧٧"	10	٢٠٥٢٢٤,٧٣"	٢٢٢٤٠٦,٤٥"
11	٢٢٢٩٢٩,٨٦"	٢٠٥٩٤٣,٤٧"	11	٢٠٥٢٢٥,٩٠"	٢٢٢٤٠٢,١١"
12	٢٢٢٩٤٥,٢٤"	٢٠٥٩٤١,٩٦"	12	٢٠٥٢٢٥,٠٨"	٢٢٢٤٠١,٠٣"
13	٢٢٢٠٠٥,٢٥"	٢٠٥٩٢٥,٥٢"	13	٢٠٥٢٢٥,٨٣"	٢٢٢٣٤٥,١٢"
14	٢٢٢٠٠٦,٨٧"	٢٠٥٩٢٥,٠٤"	14	٢٠٥٢٢٥,٢٣"	٢٢٢٣٤٢,٦٦"
15	٢٢٢٠٠٢,١٦"	٢٠٥٩٢٠,١٦"	15	٢٠٥٢٢٥,٢٦"	٢٢٢٣٤٢,٠٠"
16	٢٢٢٠٠٩,٨٠"	٢٠٥٩١٤,٨٢"	16	٢٠٥٢٠٠,٢٠"	٢٢٢٣٤١,٧٤"
17	٢٢٢٠١٢,٥٩"	٢٠٥٩١١,٢٥"	17	٢٠٥٢٠١,١٢"	٢٢٢٣٤١,٦١"
18	٢٢٢٠١٢,٨٨"	٢٠٥٩١١,٨٨"	18	٢٠٥٢٠٠,٨١"	٢٢٢٣٢٧,٤٥"
19	٢٢٢٠١٣,٩٥"	٢٠٥٩١٥,٢١"	19	٢٠٥٢٠٥,٢٧"	٢٢٢٣٢٨,٧٦"
20	٢٢٢٠١٣,١٨"	٢٠٥٩٠٧,٨٦"	20	٢٠٥٢٠٦,٧١"	٢٢٢٣٢٤,١٤"
21	٢٢٢٠١٣,٤٥"	٢٠٥٩٠٧,٧٢"	21	٢٠٥٢٠٥,٦٤"	٢٢٢٣٢٣,٩٧"
22	٢٢٢٠١٤,٤٨"	٢٠٥٩٠٦,٨٩"	22	٢٠٥٢٠٥,٩٦"	٢٢٢٣٢٩,٧٤"
23	٢٢٢٠١٤,١٤"	٢٠٥٩٠٥,٩٧"	23	٢٠٥٢٠٥,٠٨"	٢٢٢٣٢٢,٢٥"
24	٢٢٢٠١٤,٢٠"	٢٠٥٩٠٤,٨٠"	24	٢٠٥٢٠١,٢٨"	٢٢٢٣١١,٢٨"
25	٢٢٢٠١٤,٩٥"	٢٠٥٩٠٤,٢٣"	25	٢٠٥٢٠٥,٨٦"	٢٢٢٣٠٨,٨٥"
26	٢٢٢٠١٤,٢٦"	٢٠٥٩٠٣,٥٧"	26	٢٠٥٢٠٥,٦٠"	٢٢٢٣٠١,٠٧"
27	٢٢٢٠١٥,١٣"	٢٠٥٨٤٩,٤٢"	27	٢٠٥٢٠٤,٥٦"	٢٢٢٢١٢,٢٩"
28	٢٢٢٠١٥,٥١"	٢٠٥٨٤٨,١٤"	28	٢٠٥٢٠٤,٨٩"	٢٢٢٢٠٠,٥٨"
29	٢٢٢٠١٥,١١"	٢٠٥٧٢٥,٥٩"	29	٢٠٥٢٠٤,٠٨"	٢٢٢٢٠٥,٨٣"
30	٢٢٢٠٢٥,٤٩"	٢٠٥٧٢١,٥٠"	30	٢٠٥٢٠٤,٨١"	٢٢٢٢٠٤,٦٥"
31	٢٢٢٠٢٥,٢٥"	٢٠٥٦٤٦,٨٨"	31	٢٠٥٢٠٥,٩٧"	٢٢٢٢٠٥,٤٠"
32	٢٢٢٠٢٥,٠٠"	٢٠٥٥٢٨,٠٤"	32	٢٠٥٢٠٤,٠٢"	٢٢٢٢٠٥,٤٠"
33	٢٢٢٠٢٥,٠٨"	٢٠٥٥٢٢,٨٨"	33	٢٠٥٢٠٠,٨٢"	٢٢٢٢٠٥,٠٠"
34	٢٢٢٠٢٥,٠١"	٢٠٥٥٢٢,٨٨"	34	٢٠٥٢٠٠,٨٢"	٢٢٢٢٠٥,٠٠"
35	٢٢٢٠٢٥,٠١"	٢٠٥٥٢٢,٨٨"	35	٢٠٥٢٠٠,٨٢"	٢٢٢٢٠٥,٠٠"
36	٢٢٢٠٢٥,٠١"	٢٠٥٥٢٢,٨٨"	36	٢٠٥٢٠٠,٨٢"	٢٢٢٢٠٥,٠٠"
37	٢٢٢٠٢٥,٠١"	٢٠٥٥٢٢,٨٨"	37	٢٠٥٢٠٠,٨٢"	٢٢٢٢٠٥,٠٠"
38	٢٢٢٠٢٥,٠١"	٢٠٥٥٢٢,٨٨"	38	٢٠٥٢٠٠,٨٢"	٢٢٢٢٠٥,٠٠"
39	٢٢٢٠٢٥,٠١"	٢٠٥٥٢٢,٨٨"	39	٢٠٥٢٠٠,٨٢"	٢٢٢٢٠٥,٠٠"
40	٢٢٢٠٢٥,٠١"	٢٠٥٥٢٢,٨٨"	40	٢٠٥٢٠٠,٨٢"	٢٢٢٢٠٥,٠٠"
41	٢٢٢٠٢٥,٠١"	٢٠٥٥٢٢,٨٨"	41	٢٠٥٢٠٠,٨٢"	٢٢٢٢٠٥,٠٠"
42	٢٢٢٠٢٥,٠١"	٢٠٥٥٢٢,٨٨"	42	٢٠٥٢٠٠,٨٢"	٢٢٢٢٠٥,٠٠"
43	٢٢٢٠٢٥,٠١"	٢٠٥٥٢٢,٨٨"	43	٢٠٥٢٠٠,٨٢"	٢٢٢٢٠٥,٠٠"
44	٢٢٢٠٢٥,٠١"	٢٠٥٥٢٢,٨٨"	44	٢٠٥٢٠٠,٨٢"	٢٢٢٢٠٥,٠٠"
45	٢٢٢٠٢٥,٠١"	٢٠٥٥٢٢,٨٨"	45	٢٠٥٢٠٠,٨٢"	٢٢٢٢٠٥,٠٠"
46	٢٢٢٠٢٥,٠١"	٢٠٥٥٢٢,٨٨"	46	٢٠٥٢٠٠,٨٢"	٢٢٢٢٠٥,٠٠"
47	٢٢٢٠٢٥,٠١"	٢٠٥٥٢٢,٨٨"	47	٢٠٥٢٠٠,٨٢"	٢٢٢٢٠٥,٠٠"
48	٢٢٢٠٢٥,٠١"	٢٠٥٥٢٢,٨٨"	48	٢٠٥٢٠٠,٨٢"	٢٢٢٢٠٥,٠٠"
49	٢٢٢٠٢٥,٠١"	٢٠٥٥٢٢,٨٨"	49	٢٠٥٢٠٠,٨٢"	٢٢٢٢٠٥,٠٠"
50	٢٢٢٠٢٥,٠١"	٢٠٥٥٢٢,٨٨"	50	٢٠٥٢٠٠,٨٢"	٢٢٢٢٠٥,٠٠"
51	٢٢٢٠٢٥,٠١"	٢٠٥٥٢٢,٨٨"	51	٢٠٥٢٠٠,٨٢"	٢٢٢٢٠٥,٠٠"
52	٢٢٢٠٢٥,٠١"	٢٠٥٥٢٢,٨٨"	52	٢٠٥٢٠٠,٨٢"	٢٢٢٢٠٥,٠٠"
53	٢٢٢٠٢٥,٠١"	٢٠٥٥٢٢,٨٨"	53	٢٠٥٢٠٠,٨٢"	٢٢٢٢٠٥,٠٠"
54	٢٢٢٠٢٥,٠١"	٢٠٥٥٢٢,٨٨"	54	٢٠٥٢٠٠,٨٢"	٢٢٢٢٠٥,٠٠"
55	٢٢٢٠٢٥,٠١"	٢٠٥٥٢٢,٨٨"	55	٢٠٥٢٠٠,٨٢"	٢٢٢٢٠٥,٠٠"
56	٢٢٢٠٢٥,٠١"	٢٠٥٥٢٢,٨٨"	56	٢٠٥٢٠٠,٨٢"	٢٢٢٢٠٥,٠٠"
57	٢٢٢٠٢٥,٠١"	٢٠٥٥٢٢,٨٨"	57	٢٠٥٢٠٠,٨٢"	٢٢٢٢٠٥,٠٠"
58	٢٢٢٠٢٥,٠١"	٢٠٥٥٢٢,٨٨"	58	٢٠٥٢٠٠,٨٢"	٢٢٢٢٠٥,٠٠"
59	٢٢٢٠٢٥,٠١"	٢٠٥٥٢٢,٨٨"	59	٢٠٥٢٠٠,٨٢"	٢٢٢٢٠٥,٠٠"
60	٢٢٢٠٢٥,٠١"	٢٠٥٥٢٢,٨٨"	60	٢٠٥٢٠٠,٨٢"	٢٢٢٢٠٥,٠٠"
61	٢٢٢٠٢٥,٠١"	٢٠٥٥٢٢,٨٨"	61	٢٠٥٢٠٠,٨٢"	٢٢٢٢٠٥,٠٠"
62	٢٢٢٠٢٥,٠١"	٢٠٥٥٢٢,٨٨"	62	٢٠٥٢٠٠,٨٢"	٢٢٢٢٠٥,٠٠"
63	٢٢٢٠٢٥,٠١"	٢٠٥٥٢٢,٨٨"	63	٢٠٥٢٠٠,٨٢"	٢٢٢٢٠٥,٠٠"
64	٢٢٢٠٢٥,٠١"	٢٠٥٥٢٢,٨٨"	64	٢٠٥٢٠٠,٨٢"	٢٢٢٢٠٥,٠٠"
65	٢٢٢٠٢٥,٠١"	٢٠٥٥٢٢,٨٨"	65	٢٠٥٢٠٠,٨٢"	٢٢٢٢٠٥,٠٠"
66	٢٢٢٠٢٥,٠١"	٢٠٥٥٢٢,٨٨"	66	٢٠٥٢٠٠,٨٢"	٢٢٢٢٠٥,٠٠"
67	٢٢٢٠٢٥,٠١"	٢٠٥٥٢٢,٨٨"	67	٢٠٥٢٠٠,٨٢"	٢٢٢٢٠٥,٠٠"
68	٢٢٢٠٢٥,٠١"	٢٠٥٥٢٢,٨٨"	68	٢٠٥٢٠٠,٨٢"	٢٢٢٢٠٥,٠٠"
69	٢٢٢٠٢٥,٠١"	٢٠٥٥٢٢,٨٨"	69	٢٠٥٢٠٠,٨٢"	٢٢٢٢٠٥,٠٠"
70	٢٢٢٠٢٥,٠١"	٢٠٥٥٢٢,٨٨"	70	٢٠٥٢٠٠,٨٢"	٢٢٢٢٠٥,٠٠"
71	٢٢٢٠٢٥,٠١"	٢٠٥٥٢٢,٨٨"	71	٢٠٥٢٠٠,٨٢"	٢٢٢٢٠٥,٠٠"
72	٢٢٢٠٢٥,٠١"	٢٠٥٥٢٢,٨٨"	72	٢٠٥٢٠٠,٨٢"	٢٢٢٢٠٥,٠٠"
73	٢٢٢٠٢٥,٠١"	٢٠٥٥٢٢,٨٨"	73	٢٠٥٢٠٠,٨٢"	٢٢٢٢٠٥,٠٠"
74	٢٢٢٠٢٥,٠١"	٢٠٥٥٢٢,٨٨"	74	٢٠٥٢٠٠,٨٢"	٢٢٢٢٠٥,٠٠"
75	٢٢٢٠٢٥,٠١"	٢٠٥٥٢٢,٨٨"	75	٢٠٥٢٠٠,٨٢"	٢٢٢٢٠٥,٠٠"
76	٢٢٢٠٢٥,٠١"	٢٠٥٥٢٢,٨٨"	76	٢٠٥٢٠٠,٨٢"	٢٢٢٢٠٥,٠٠"
77	٢٢٢٠٢٥,٠١"	٢٠٥٥٢٢,٨٨"	77	٢٠٥٢٠٠,٨٢"	٢٢٢٢٠٥,٠٠"
78	٢٢٢٠٢٥,٠١"	٢٠٥٥٢٢,٨٨"	78	٢٠٥٢٠٠,٨٢"	٢٢٢٢٠٥,٠٠"
79	٢٢٢٠٢٥,٠١"	٢٠٥٥٢٢,٨٨"	79	٢٠٥٢٠٠,٨٢"	٢٢٢٢٠٥,٠٠"
80	٢٢٢٠٢٥,٠١"	٢٠٥٥٢٢,٨٨"	80	٢٠٥٢٠٠,٨٢"	٢٢٢٢٠٥,٠٠"
81	٢٢٢٠٢٥,٠١"	٢٠٥٥٢٢,٨٨"	81	٢٠٥٢٠٠,٨٢"	٢٢٢٢٠٥,٠٠"
82	٢٢٢٠٢٥,٠١"	٢٠٥٥٢٢,٨٨"	82	٢٠٥٢٠٠,٨٢"	٢٢٢٢٠٥,٠٠"
83	٢٢٢٠٢٥,٠١"	٢٠٥٥٢٢,٨٨"	83	٢٠٥٢٠٠,٨٢"	٢٢٢٢٠٥,٠٠"
84	٢٢٢٠٢٥,٠١"	٢٠٥٥٢٢,٨٨"	84	٢٠٥٢٠٠,٨٢"	٢٢٢٢٠٥,٠٠"
85	٢٢٢٠٢٥,٠١"	٢٠٥٥٢٢,٨٨"	85	٢٠٥٢٠٠,٨٢"	٢٢٢٢٠٥,٠٠"
86	٢٢٢٠٢٥,٠١"	٢٠٥٥٢٢,٨٨"	86	٢٠٥٢٠٠,٨٢"	٢٢٢٢٠٥,٠٠"
87	٢٢٢٠٢٥,٠١"	٢٠٥٥٢٢,٨٨"	87	٢٠٥٢٠٠,٨٢"	٢٢٢٢٠٥,٠٠"
88	٢٢٢٠٢٥,٠١"	٢٠٥٥٢٢,٨٨"	88	٢٠٥٢٠٠,٨٢"	٢٢٢٢٠٥,٠٠"
89	٢٢٢٠٢٥,٠١"	٢٠٥٥٢٢,٨٨"	89	٢٠٥٢٠٠,٨٢"	٢٢٢٢٠٥,٠٠"
90	٢٢٢٠٢٥,٠١"	٢٠٥٥٢٢,٨٨"	90	٢٠٥٢٠٠,٨٢"	٢٢٢٢٠٥,٠٠"
91	٢٢٢٠٢٥,٠١"	٢٠٥٥٢٢,٨٨"	91	٢٠٥٢٠٠,٨٢"	٢٢٢٢٠٥,٠٠"
92	٢٢٢٠٢٥,٠١"	٢٠٥٥٢٢,٨٨"	92	٢٠٥٢٠٠,٨٢"	٢٢٢٢٠٥,٠٠"
93	٢٢٢٠٢٥,٠١"	٢٠٥٥٢٢,٨٨"	93	٢٠٥٢٠٠,٨٢"	٢٢٢٢٠٥,٠٠"
94	٢٢٢٠٢٥,٠١"	٢٠٥٥٢٢,٨٨"	94	٢٠٥٢٠٠,٨٢"	٢٢٢٢٠٥,٠٠"
95	٢٢٢٠٢٥,٠١"	٢٠٥٥٢٢,٨٨"	95	٢٠٥٢٠٠,٨٢"	٢٢٢٢٠٥,٠٠"
96	٢٢٢٠٢٥,٠١"	٢٠٥٥٢٢,٨٨"	96	٢٠٥٢٠٠,٨٢"	٢٢٢٢٠٥,٠٠"
97	٢٢٢٠٢٥,٠١"	٢٠٥٥٢٢,٨٨"	97	٢٠٥٢٠٠,٨٢"	٢٢٢٢٠٥,٠٠"
98	٢٢٢٠٢٥,٠١"	٢٠٥٥٢٢,٨٨"	98	٢٠٥٢٠٠,٨٢"	٢٢٢٢٠٥,٠٠"
99	٢٢٢٠٢٥,٠١"	٢٠٥٥٢٢,٨٨"	99	٢٠٥٢٠٠,٨٢"	٢٢٢٢٠٥,٠٠"
100	٢٢٢٠٢٥,٠١"	٢٠٥٥٢٢,٨٨"	100	٢٠٥٢٠٠,٨٢"	٢٢٢٢٠٥,٠٠"

١٥ / ١٧



كشف إحداثيات قطعة أرض ناحية محافظة الإسماعيلية لصالح جهاز مشروعات الخدمة الوطنية  
بنظام WGS 84 (ج)

المسلسل	POINT X	POINT Y	المسلسل	POINT X	POINT Y
١٠٥	٣٣°٤٤'٢٨,١٤"	٣٠°٤٤'٠٤,٣٨"	١٣٨	٣٣°٢٢'٠٩,٤٥"	٣٠°٤٨'٥٠,٠٨"
١٠٦	٣٣°٤٤'٢٣,٦٥"	٣٠°٤٤'٠٤,٣٢"	١٣٩	٣٣°٢٢'٠٩,٤٧"	٣٠°٤٨'٥٠,١١"
١٠٧	٣٣°٢٤'٠٥,٩٩"	٣٠°٤٤'٠٤,٠٩"	١٤٠	٣٣°٢٢'٢٥,٢٦"	٣٠°٤٩'٢١,٢٥"
١٠٨	٣٣°٢٤'٠٠,٦٦"	٣٠°٤٤'٠٤,٠٣"	١٤١	٣٣°٢٢'٢٦,٨٠"	٣٠°٤٩'٢٣,٧٨"
١٠٩	٣٣°٢٢'٥١,٨٢"	٣٠°٤٤'٠٣,٩١"	١٤٢	٣٣°٢٢'٢٩,٢٣"	٣٠°٤٩'٢٦,٩٤"
١١٠	٣٣°٢٢'٤٢,٧١"	٣٠°٤٤'٠٣,٧٣"	١٤٣	٣٣°٢٢'٣١,٥٤"	٣٠°٤٩'٢٩,٤٨"
١١١	٣٣°٢٢'٢٢,٧٨"	٣٠°٤٤'٠٣,٥٢"	١٤٤	٣٣°٢٢'٣٤,٢١"	٣٠°٤٩'٣٢,٠٧"
١١٢	٣٣°٢٢'٢٨,٦٦"	٣٠°٤٤'٠٣,٤٤"	١٤٥	٣٣°٢٢'٤١,٩٤"	٣٠°٤٩'٣٨,٠٤"
١١٣	٣٣°٢٢'٠٩,٥٩"	٣٠°٤٤'٠٤,٠٦"	١٤٦	٣٣°٢٢'٠٣,٥٩"	٣٠°٤٩'٥٤,٢٣"
١١٤	٣٣°٢٢'٠٧,٦٨"	٣٠°٤٤'١٢,٢٦"	١٤٧	٣٣°٢٢'١٧,٢١"	٣٠°٥٠'٠٤,٣٥"
١١٥	٣٣°٢٢'٠٤,٧١"	٣٠°٤٤'٢٤,٤٤"	١٤٨	٣٣°٢٢'١٩,٢٩"	٣٠°٥٠'٠٥,٩١"
١١٦	٣٣°٢٢'٥٨,٢٨"	٣٠°٤٤'٥٠,٦٤"	١٤٩	٣٣°٢٢'٢١,٢٦"	٣٠°٥٠'٠٧,٤٦"
١١٧	٣٣°٢٢'٥٢,٧٣"	٣٠°٤٥'٠٩,٤٤"	١٥٠	٣٣°٢٢'٢٢,٧٤"	٣٠°٥٠'٠٩,٠٢"
١١٨	٣٣°٢٢'٥٢,٠٩"	٣٠°٤٥'١٦,٤٤"	١٥١	٣٣°٢٢'٢٤,٧٠"	٣٠°٥٠'١٠,٩٣"
١١٩	٣٣°٢٢'٥١,٢٣"	٣٠°٤٥'١٨,٢٨"	١٥٢	٣٣°٢٢'٢٧,١٣"	٣٠°٥٠'١٤,١٤"
١٢٠	٣٣°٢٢'٤٥,٥٧"	٣٠°٤٥'٢٢,٧٣"	١٥٣	٣٣°٢٢'٢٩,٤٤"	٣٠°٥٠'١٧,٨٢"
١٢١	٣٣°٢٢'٣٥,١٦"	٣٠°٤٥'٥٦,٦٢"	١٥٤	٣٣°٢٢'٣٢,٣٩"	٣٠°٥٠'٢٢,٧١"
١٢٢	٣٣°٢٢'٢١,٧٢"	٣٠°٤٦'٢٨,٧٤"	١٥٥	٣٣°٢٢'٣٦,١٠"	٣٠°٥٠'٣١,٦٢"
١٢٣	٣٣°٢٢'٠٩,١٨"	٣٠°٤٦'٥٨,٣٣"	١٥٦	٣٣°٢٢'٣٨,٩٩"	٣٠°٥٠'٣٧,٥٨"
١٢٤	٣٣°٢٢'٠٣,٤١"	٣٠°٤٧'١٢,٦٦"	١٥٧	٣٣°٢٢'٤١,١٨"	٣٠°٥٠'٤٢,١١"
١٢٥	٣٣°٢٢'٠٢,٣٥"	٣٠°٤٧'١٥,١٩"	١٥٨	٣٣°٢٢'٤٢,١٣"	٣٠°٥٠'٤٤,٠٧"
١٢٦	٣٣°٢٢'٠١,٢٤"	٣٠°٤٧'١٨,٠٦"	١٥٩	٣٣°٢٢'٤٢,٠١"	٣٠°٥٠'٤٦,١٩"
١٢٧	٣٣°٢١'٥٨,٠٣"	٣٠°٤٧'٢٠,٠٤"	١٦٠	٣٣°٢٢'٤٢,٨٩"	٣٠°٥٠'٤٨,٤١"
١٢٨	٣٣°٢١'٥٢,٨٨"	٣٠°٤٧'٢٦,٥٦"	١٦١	٣٣°٢٢'٤٤,٦٥"	٣٠°٥٠'٥٠,٧٤"
١٢٩	٣٣°٢١'٥٢,٥٥"	٣٠°٤٧'٥٢,٢٧"	١٦٢	٣٣°٢٢'٤٥,٤٦"	٣٠°٥٠'٥٥,٢٣"
١٣٠	٣٣°٢١'٥٢,٠٠"	٣٠°٤٨'٠٧,٣١"	١٦٣	٣٣°٢٢'٤٥,٦١"	٣٠°٥٠'٥٩,٠٤"
١٣١	٣٣°٢١'٥٨,٧٥"	٣٠°٤٨'٢٥,٨٢"	١٦٤	٣٣°٢٢'٤٠,٧٧"	٣٠°٥١'٠١,٢١"
١٣٢	٣٣°٢١'٥٩,٥٨"	٣٠°٤٨'٢٨,٩٢"	١٦٥	٣٣°٢٢'٤٠,٢٣"	٣٠°٥١'٠٣,٢٩"
١٣٣	٣٣°٢١'٥٥,٩٢"	٣٠°٤٨'٣٩,٧٧"	١٦٦	٣٣°٢٢'٤٠,١٧"	٣٠°٥١'٠٦,٠٤"
١٣٤	٣٣°٢١'٥٠,٧٨"	٣٠°٤٨'٤٤,٨٧"	١٦٧	٣٣°٢٢'٤٠,٦١"	٣٠°٥١'٠٨,٨٥"
١٣٥	٣٣°٢١'٥٢,٣٨"	٣٠°٤٨'٤٩,٦٩"	١٦٨	٣٣°٢٢'٤١,٠٩"	٣٠°٥١'١٢,٨٩"
١٣٦	٣٣°٢١'٥٤,٨٦"	٣٠°٤٨'٥١,٧٦"	١٦٩	٣٣°٢٢'٤١,٠٨"	٣٠°٥١'١٦,٠١"
١٣٧	٣٣°٢١'٥٦,٨٩"	٣٠°٤٨'٥٢,٠٦"	١٧٠	٣٣°٢٢'٤١,٧٦"	٣٠°٥١'١٦,٨٩"
١٣٨	٣٣°٢١'٥٧,٠٧"	٣٠°٤٨'٥٢,٠٨"	١٧١	٣٣°٢٢'٤١,٧٦"	٣٠°٥١'١٦,٠٧"
١٣٩	٣٣°٢١'٥٩,٠٩"	٣٠°٤٨'٥٢,٢٨"	١٧٢	٣٣°٢٢'٤١,٧٦"	٣٠°٥١'١٦,٠٧"
١٤٠	٣٣°٢٢'٠١,٦٧"	٣٠°٤٨'٥٢,٥١"	١٧٣	٣٣°٢٢'٤١,٧٦"	٣٠°٥١'١٦,٠٧"
١٤١	٣٣°٢٢'٠٨,٩٥"	٣٠°٤٨'٥٠,٠٣"	المساحة	٣٠°٤٨'٥٠,٠٣"	٣٣°٢٢'٠٨,٩٥"

تم حساب المساحات بنظام UTM ZONE ٣٦



١٦  
١٧١



كشف احواليات قطعة أرض ناحية محافظة الإسماعيلية لصالح جهاز مشروعات الخدمة الوطنية  
 بنظام WGS 84 (د)

POINT_Y	POINT_X	المسلسل	POINT_Y	POINT_X	المسلسل
٢٠٢٥١٤,٥٠"	٢٢٢٢٢٦,٧١"	٥١	٢٠٢٧٢٠,٧٥"	٢٢٢٢١٧,٠١"	١
٢٠٢٥١٨,٠٦"	٢٢٢٢٢٥,٦٢"	٥٢	٢٠٢٧٢٩,١٦"	٢٢٢٢١٨,٦٧"	٢
٢٠٢٥٢٢,٥٢"	٢٢٢٢٢٤,٢٦"	٥٣	٢٠٢٧٢٤,٥٤"	٢٢٢٢٢٢,١٥"	٣
٢٠٢٥٢٤,٢٧"	٢٢٢٢٢٢,٦٦"	٥٤	٢٠٢٧٢٢,٧٤"	٢٢٢٢٢٠,٥٢"	٤
٢٠٢٥٢٤,٥٠"	٢٢٢٢٢٤,١٤"	٥٥	٢٠٢٧١٨,١٠"	٢٢٢٢٢٤,٢٥"	٥
٢٠٢٥٢٦,٢٥"	٢٢٢٢٢٢,٢٧"	٥٦	٢٠٢٧١٢,٢٩"	٢٢٢٢٢٧,٤٨"	٦
٢٠٢٥٢٦,٢٤"	٢٢٢٢٢٢,٠٥"	٥٧	٢٠٢٧٠٦,٢٢"	٢٢٢٢٢٢,٤٠"	٧
٢٠٢٥٢٧,٥٠"	٢٢٢٢٢٢,٦٢"	٥٨	٢٠٢٦٥٨,٦٩"	٢٢٢٢٢٧,٦١"	٨
٢٠٢٥٢٩,٠٠"	٢٢٢٢٢١,٩٤"	٥٩	٢٠٢٦٤٩,٥٢"	٢٢٢٢٤٢,٧٢"	٩
٢٠٢٥٢٧,٢٧"	٢٢٢٢٢١,٦٢"	٦٠	٢٠٢٦٤١,٨٢"	٢٢٢٢٤٩,٠٩"	١٠
٢٠٢٥٢٩,٥٥"	٢٢٢٢٢١,٤٩"	٦١	٢٠٢٦٤٠,٢٩"	٢٢٢٢٥٠,٠٠"	١١
٢٠٢٥٤٢,٦٤"	٢٢٢٢٢١,٤١"	٦٢	٢٠٢٦٣٨,٤١"	٢٢٢٢٥٢,٥٥"	١٢
٢٠٢٥٤٥,٢٠"	٢٢٢٢٢١,٤٨"	٦٣	٢٠٢٦٠١,٥٨"	٢٢٢٢٢١,٢٧"	١٣
٢٠٢٥٤٥,٤٤"	٢٢٢٢٢١,٩٢"	٦٤	٢٠٢٥٤٤,٠٤"	٢٢٢٢٢١,١١"	١٤
٢٠٢٥٤٦,٥٠"	٢٢٢٢٢١,٢٦"	٦٥	٢٠٢٥٢٢,١٨"	٢٢٢٢٢٠,٥٨"	١٥
٢٠٢٥٤٦,٢٩"	٢٢٢٢٢١,٩٠"	٦٦	٢٠٢٥٠٦,١٤"	٢٢٢٢٢٨,٩١"	١٦
٢٠٢٥٤٦,٦٨"	٢٢٢٢٢١,٧٧"	٦٧	٢٠٢٤٤٨,٤١"	٢٢٢٢٢٨,٦٦"	١٧
٢٠٢٥٥٠,٨٠"	٢٢٢٢٢١,٦٤"	٦٨	٢٠٢٤٢٧,٥٦"	٢٢٢٢٥٩,٢٦"	١٨
٢٠٢٥٥٢,٨٧"	٢٢٢٢٢٠,٩,١٥"	٦٩	٢٠٢٤٢١,٢٤"	٢٢٢٢٤٥,٨٢"	١٩
٢٠٢٥٥٥,٩٨"	٢٢٢٢٢٠,٧,٩٦"	٧٠	٢٠٢٤٢٤,١٠"	٢٢٢٢٤٥,٦٥"	٢٠
٢٠٢٦٠١,٠٥"	٢٢٢٢٢٠,٥,٥٠"	٧١	٢٠٢٤٢٢,٨٧"	٢٢٢٢٤٤,٩٢"	٢١
٢٠٢٦٠١,٢٤"	٢٢٢٢٢٠,٥,٩٥"	٧٢	٢٠٢٤٢٤,٥٢"	٢٢٢٢٤٤,٢١"	٢٢
٢٠٢٦٠٢,٥٧"	٢٢٢٢٢٠,٥,٤٢"	٧٣	٢٠٢٤٢٤,٢٠"	٢٢٢٢٤٢,١٩"	٢٣
٢٠٢٦٠٢,٤٤"	٢٢٢٢٢٠,٤,٨٧"	٧٤	٢٠٢٤٢٤,٧٤"	٢٢٢٢٤٢,٩١"	٢٤
٢٠٢٦٠٢,٧٩"	٢٢٢٢٢٠,٤,٢٢"	٧٥	٢٠٢٤٢٤,٦٤"	٢٢٢٢٤٢,٥١"	٢٥
٢٠٢٦٠٥,٦٠"	٢٢٢٢٢٠,٢,٢٨"	٧٦	٢٠٢٤٢٢,٢٦"	٢٢٢٢٤٢,٩٢"	٢٦
٢٠٢٦١٠,٢٨"	٢٢٢٢٢٠,٠,٧٢"	٧٧	٢٠٢٤٢٢,٢٨"	٢٢٢٢٤٢,٥٠"	٢٧
٢٠٢٦١٢,١٩"	٢٢٢٢٢٠,٥,٨٢"	٧٨	٢٠٢٤٢٧,٢٤"	٢٢٢٢٤٢,١٦"	٢٨
٢٠٢٦١٢,٢٩"	٢٢٢٢٢٠,٠,٢٩"	٧٩	٢٠٢٤٢١,٢٩"	٢٢٢٢٤٠,٥٥"	٢٩
٢٠٢٦١٢,٢٧"	٢٢٢٢٢٠,٥,٨٦"	٨٠	٢٠٢٤٢٥,٢١"	٢٢٢٢٢٩,٦٦"	٣٠
٢٠٢٦١٢,٢٢"	٢٢٢٢٢٠,٥,٢٢"	٨١	٢٠٢٤٢٤,٠٠"	٢٢٢٢٢٧,٩٩"	٣١
٢٠٢٦١٥,٠٧"	٢٢٢٢٢٠,٥,٥٥"	٨٢	٢٠٢٤٢٤,٧٧"	٢٢٢٢٢٨,٥٠"	٣٢
٢٠٢٦١٦,٨٧"	٢٢٢٢٢٠,٥,٥٦"	٨٣	٢٠٢٤٢٤,٢٤"	٢٢٢٢٢٧,٩٥"	٣٣
٢٠٢٦١٩,١٨"	٢٢٢٢٢٠,٥,٢٩"	٨٤	٢٠٢٤٢٢,١٤"	٢٢٢٢٢٧,٤٠"	٣٤
٢٠٢٦٢٠,٢٥"	٢٢٢٢٢٠,٥,٦٢"	٨٥	٢٠٢٤٢٤,٢٧"	٢٢٢٢٢٦,٧٥"	٣٥
٢٠٢٦٢٢,٢٢"	٢٢٢٢٢٠,٥,٦٨"	٨٦	٢٠٢٤٢٩,٥٧"	٢٢٢٢٢٥,١٢"	٣٦
٢٠٢٦٢٢,٢٨"	٢٢٢٢٢٠,٥,٩٢"	٨٧	٢٠٢٤٢٩,٦٦"	٢٢٢٢٢٥,٥٨"	٣٧
٢٠٢٦٢٢,٤٩"	٢٢٢٢٢٠,٥,٤٦"	٨٨	٢٠٢٤٢٥,٠٨"	٢٢٢٢٢٥,٠٠"	٣٨
٢٠٢٦٢٢,٥١"	٢٢٢٢٢٠,٥,٩٢"	٨٩	٢٠٢٤٢٥,٠٠"	٢٢٢٢٢٤,٥٥"	٣٩
٢٠٢٦٢٢,٤٤"	٢٢٢٢٢٠,٥,٨٨"	٩٠	٢٠٢٤٢٥,٥٩"	٢٢٢٢٢٤,٠٠"	٤٠
٢٠٢٦٢٥,٢٧"	٢٢٢٢٢٠,٤,١٤"	٩١	٢٠٢٤٢٥,٧٢"	٢٢٢٢٢٢,٢٢"	٤١
٢٠٢٦٢٦,٧٠"	٢٢٢٢٢٠,٤,٥٢"	٩٢	٢٠٢٤٢٥,٠٠"	٢٢٢٢٢٢,٢١"	٤٢
٢٠٢٦٢٩,٩٢"	٢٢٢٢٢٠,٤,٧٢"	٩٣	٢٠٢٤٢٥,٢,٩٦"	٢٢٢٢٢٢,٢٩"	٤٣
٢٠٢٦٤٥,٢٤"	٢٢٢٢٢٠,٤,٦٦"	٩٤	٢٠٢٤٢٥,٦,٨٧"	٢٢٢٢٢٢,٥٢"	٤٤
٢٠٢٦٤٦,٥٧"	٢٢٢٢٢٨,٠,١٠"	٩٥	٢٠٢٤٢٥,٦,٩٢"	٢٢٢٢٢٢,٨٥"	٤٥
٢٠٢٦٤٩,٤٤"	٢٢٢٢٢٤,١,٢٠"	٩٦	٢٠٢٤٢٥,٨,٢٢"	٢٢٢٢٢٢,٢٨"	٤٦
٢٠٢٦٥٠,٠٤"	٢٢٢٢٢٤,٠,٢٥"	٩٧	٢٠٢٤٢٥,٨,٢٤"	٢٢٢٢٢٢,٨٦"	٤٧
٢٠٢٦٥٠,٧٤"	٢٢٢٢٢٠,٥,٦٦"	٩٨	٢٠٢٤٢٥,٩,٢١"	٢٢٢٢٢٢,٥٢"	٤٨
٢٠٢٦٥٠,٦٦"	٢٢٢٢٢٠,٥,٥٢"	٩٩	٢٠٢٤٢٥,١٠,٠٠"	٢٢٢٢٢٢,٩٥"	٤٩
٢٠٢٦٤٩,٢١"	٢٢٢٢٢٠,٤,٤٢"	١٠٠	٢٠٢٤٢٥,١٢,٢٢"	٢٢٢٢٢٢,٨٠"	٥٠

١٨  
١٧١



كشف احداثيات قطعة ارض ناحية محافظة الإسماعيلية لصالح جهاز مشروعات الخدمة الوطنية  
بنظام WGS 84 (د)

POINT Y	POINT X	المسلسل	POINT Y	POINT X	المسلسل
٣٠٢٨٠٧,٣٩"	٣٣٢١٤٧,٢٥"	١٣٠	٣٠٢٦٤٩,٢٥"	٣٣٢٢٠٧,٧٥"	١٠١
٣٠٢٨٠٦,٨١"	٣٣٢١٤٠,٢١"	١٣١	٣٠٢٧٠٣,٢٢"	٣٣٢٢٠٦,٧٧"	١٠٢
٣٠٢٨٠٧,٥٢"	٣٣٢١٤٥,٢٤"	١٣٢	٣٠٢٧٠٣,٥٩"	٣٣٢٢٠٧,٤٨"	١٠٣
٣٠٢٨٠٦,٧٣"	٣٣٢١٤٥,٨٧"	١٣٣	٣٠٢٧٠٤,١٦"	٣٣٢٢٠٦,٦٤"	١٠٤
٣٠٢٨٠٧,١٠"	٣٣٢١٤٧,٤٦"	١٣٤	٣٠٢٧٠٥,٧٠"	٣٣٢٢٠٥,٨٦"	١٠٥
٣٠٢٨٠٧,٥١"	٣٣٢١٤٧,٢٣"	١٣٥	٣٠٢٧٠٦,٧٢"	٣٣٢٢٠٣,٢٥"	١٠٦
٣٠٢٨٠٨,٥٦"	٣٣٢١٥٥,٦٨"	١٣٦	٣٠٢٧٠٨,٥٦"	٣٣٢٢٠٠,٤٨"	١٠٧
٣٠٢٨٠٧,١٥"	٣٣٢١٥٥,٩٩"	١٣٧	٣٠٢٧٠٨,٩٦"	٣٣٢١٥٨,١٠"	١٠٨
٣٠٢٨٠٩,٥٢"	٣٣٢١٥٨,٠٢"	١٣٨	٣٠٢٧٠٩,٥٢"	٣٣٢١٥٥,٤٢"	١٠٩
٣٠٢٨٠٩,١٢"	٣٣٢١٥٠,٢٤"	١٣٩	٣٠٢٧٠٩,٠٠"	٣٣٢١٤٨,٦٣"	١١٠
٣٠٢٨٠٦,٥٨"	٣٣٢١٥١,٩٢"	١٤٠	٣٠٢٧٠٩,٧٠"	٣٣٢١٤٤,١٦"	١١١
٣٠٢٨٠٢,٢١"	٣٣٢١٥٤,٥٥"	١٤١	٣٠٢٧٠٩,٢٢"	٣٣٢١٤٢,٩٧"	١١٢
٣٠٢٧٠٩,١٦"	٣٣٢١٥٦,١٢"	١٤٢	٣٠٢٧٠٩,٢٢"	٣٣٢١٤٠,٢٥"	١١٣
٣٠٢٧٠٩,٧٦"	٣٣٢١٥٧,٧٦"	١٤٣	٣٠٢٧٠٩,٦٧"	٣٣٢١٣٩,٨٨"	١١٤
٣٠٢٧٠٥,٢٠"	٣٣٢١٥٩,٤٥"	١٤٤	٣٠٢٧٠٩,٩٩"	٣٣٢١٤٧,٠٣"	١١٥
٣٠٢٧٠٥,١٩"	٣٣٢٢٠١,٤٢"	١٤٥	٣٠٢٧٠٩,٥٩"	٣٣٢١٥٠,١٨"	١١٦
٣٠٢٧٠٤,٧٨"	٣٣٢٢٠٣,٧١"	١٤٦	٣٠٢٧٠٩,٠٠"	٣٣٢١٥١,٩١"	١١٧
٣٠٢٧٠٤,٧٧"	٣٣٢٢٠٤,٨٣"	١٤٧	٣٠٢٧٠٩,٢٣"	٣٣٢١٥٤,١١"	١١٨
٣٠٢٧٠٤,٧٧"	٣٣٢٢٠٣,٨٨"	١٤٨	٣٠٢٧٠٩,٦١"	٣٣٢١٥٦,٥٢"	١١٩
٣٠٢٧٠٤,٦٠"	٣٣٢٢٠٤,٢٨"	١٤٩	٣٠٢٧٠٩,٦١"	٣٣٢١٥٨,٥٤"	١٢٠
٣٠٢٧٠٤,٥٦"	٣٣٢٢٠٢,٦٠"	١٥٠	٣٠٢٧٠٩,٦١"	٣٣٢١٥٩,٥٩"	١٢١
٣٠٢٧٠٤,٩١"	٣٣٢٢٠٢,٧٤"	١٥١	٣٠٢٧٠٤,١٥"	٣٣٢٢٠١,٢٩"	١٢٢
٣٠٢٧٠٥,٠٥"	٣٣٢٢٠٣,٢٩"	١٥٢	٣٠٢٧٠٤,٥٧"	٣٣٢٢٠١,٧٩"	١٢٣
٣٠٢٧٠٤,٠٤"	٣٣٢٢٠٤,٥٠"	١٥٣	٣٠٢٧٠٤,٦١"	٣٣٢٢٠٠,٠٤"	١٢٤
٣٠٢٧٠٤,٦٤"	٣٣٢٢٠٥,٣١"	١٥٤	٣٠٢٧٠٥,٧٤"	٣٣٢١٥٦,٠٢"	١٢٥
٣٠٢٧٠٤,٦٤"	٣٣٢٢٠٦,٧٤"	١٥٥	٣٠٢٧٠٥,٤٢"	٣٣٢١٥٢,٩٥"	١٢٦
٣٠٢٧٠٤,٧٤"	٣٣٢٢٠٨,١٠"	١٥٦	٣٠٢٨٠١,٢٧"	٣٣٢١٥٢,١٧"	١٢٧
٣٠٢٧٠٤,٢٨"	٣٣٢٢٠٩,٧١"	١٥٧	٣٠٢٨٠٣,١٢"	٣٣٢١٥٠,٥٥"	١٢٨
٣٠٢٧٠٦,٢٧"	٣٣٢٢١٢,٢٦"	١٥٨	٣٠٢٨٠٣,١٨"	٣٣٢١٤٩,٢٤"	١٢٩
المساحة					
٥٤٨,٠٥ فدان تقريبا					
٢٣٠٢٢,٠٥					
تم حساب المساحات بنظام UTM ZONE ٣٦					



١٦ / ١٧١



كشف احداثيات قطعة ارض ناحية محافظة الإسماعيلية لصالح جهاز مشروعات الخدمة الوطنية  
بنظام WGS 84 ( هـ )

المسلسل	POINT_X	POINT_Y	المسلسل	POINT_X	POINT_Y
١	٢٢°٢١'٢٤,٤٣"	٣٠°٣٠'٦,٩٣"	٢٣	٢٢°٢١'٢٤,٥٨"	٣٠°٣١'٦,٩٣"
٢	٢٢°٢١'٢١,٢٠"	٣٠°٣٠'٠٤,٤٣"	٢٤	٢٢°٢١'٢٣,٧١"	٣٠°٣١'٠٨,١٠"
٣	٢٢°٢١'١٣,٦٥"	٣٠°٢٩'٥٨,٥٥"	٢٥	٢٢°٢١'٢٤,٤٠"	٣٠°٣١'٠٩,٩٠"
٤	٢٢°٢١'٠٦,٤٣"	٣٠°٢٩'٥٣,٠٠"	٢٦	٢٢°٢١'٢٥,٠٨"	٣٠°٣١'١١,٧١"
٥	٢٢°٢١'٠٥,٥٥"	٣٠°٢٩'٥٣,٣٣"	٢٧	٢٢°٢١'٢٥,٧٤"	٣٠°٣١'١٣,٨٨"
٦	٢٢°٢٠'٥٧,٨٤"	٣٠°٢٩'٤٦,٧٩"	٢٨	٢٢°٢١'٢٥,٥٣"	٣٠°٣١'١٤,٥٣"
٧	٢٢°٢٠'٥٧,٣٣"	٣٠°٢٩'٤٤,٣٥"	٢٩	٢٢°٢١'٢٥,٠٠"	٣٠°٣١'١٥,٢٣"
٨	٢٢°٢٠'٤٣,٠٦"	٣٠°٢٩'٤١,٠٠"	٣٠	٢٢°٢١'٢٥,٨٢"	٣٠°٣١'١٥,٨٩"
٩	٢٢°٢٠'٤١,٦٨"	٣٠°٢٩'٤٠,٦٠"	٣١	٢٢°٢١'٢٥,٢٠"	٣٠°٣١'١٥,٥٣"
١٠	٢٢°٢٠'٣٦,٣٣"	٣٠°٢٩'٣٨,٨٣"	٣٢	٢٢°٢١'٢٤,٣٠"	٣٠°٣١'١٤,٤٤"
١١	٢٢°٢٠'٣٣,٩٣"	٣٠°٢٩'٣٧,٧٣"	٣٣	٢٢°٢١'٢٤,٣٠"	٣٠°٣١'١٤,٤٤"
١٢	٢٢°٢٠'٢٩,٤٥"	٣٠°٢٩'٣٥,٦١"	٣٤	٢٢°٢١'٢٤,٣٠"	٣٠°٣١'١٤,٤٤"
١٣	٢٢°٢٠'١١,٣٩"	٣٠°٢٩'٣٣,١٩"	٣٥	٢٢°٢١'٢٤,٣٠"	٣٠°٣١'١٤,٤٤"
١٤	٢٢°٢٠'٥٧,٣٩"	٣٠°٢٩'٣٠,٦٠"	٣٦	٢٢°٢٠'١٣,٩٠"	٣٠°٢٩'٢٦,٩٠"
١٥	٢٢°٢٠'٤٩,٦٣"	٣٠°٢٩'٢٧,٤٧"	٣٧	٢٢°٢٠'١٤,٤٠"	٣٠°٢٩'٢٧,٤٠"
١٦	٢٢°٢٠'٤٩,٢٠"	٣٠°٢٩'٢٦,٩٨"	٣٨	٢٢°٢٠'١٤,٤٠"	٣٠°٢٩'٢٧,٤٠"
١٧	٢٢°٢٠'٤٤,٤١"	٣٠°٢٩'٢٦,٣٠"	٣٩	٢٢°٢٠'١٤,٤٠"	٣٠°٢٩'٢٧,٤٠"
١٨	٢٢°٢٠'٣٦,١٨"	٣٠°٢٩'٢٤,٧٤"	٤٠	٢٢°٢٠'١٤,٤٠"	٣٠°٢٩'٢٧,٤٠"
١٩	٢٢°٢٠'٣٧,٣٤"	٣٠°٢٩'٢٣,٤٤"	٤١	٢٢°٢٠'١٤,٤٠"	٣٠°٢٩'٢٧,٤٠"
٢٠	٢٢°٢٠'٣٦,٣٩"	٣٠°٢٩'٢٣,٤٤"	٤٢	٢٢°٢٠'١٤,٤٠"	٣٠°٢٩'٢٧,٤٠"
٢١	٢٢°٢٠'٣٦,٣٩"	٣٠°٢٩'٢٣,٤٤"	٤٣	٢٢°٢٠'١٤,٤٠"	٣٠°٢٩'٢٧,٤٠"
٢٢	٢٢°٢٠'٣٦,٣٩"	٣٠°٢٩'٢٣,٤٤"	٤٤	٢٢°٢٠'١٤,٤٠"	٣٠°٢٩'٢٧,٤٠"
٢٣	٢٢°٢٠'٣٦,٣٩"	٣٠°٢٩'٢٣,٤٤"	٤٥	٢٢°٢٠'١٤,٤٠"	٣٠°٢٩'٢٧,٤٠"
٢٤	٢٢°٢٠'٣٦,٣٩"	٣٠°٢٩'٢٣,٤٤"	٤٦	٢٢°٢٠'١٤,٤٠"	٣٠°٢٩'٢٧,٤٠"
٢٥	٢٢°٢٠'٣٦,٣٩"	٣٠°٢٩'٢٣,٤٤"	٤٧	٢٢°٢٠'١٤,٤٠"	٣٠°٢٩'٢٧,٤٠"
٢٦	٢٢°٢٠'٣٦,٣٩"	٣٠°٢٩'٢٣,٤٤"	٤٨	٢٢°٢٠'١٤,٤٠"	٣٠°٢٩'٢٧,٤٠"
٢٧	٢٢°٢٠'٣٦,٣٩"	٣٠°٢٩'٢٣,٤٤"	٤٩	٢٢°٢٠'١٤,٤٠"	٣٠°٢٩'٢٧,٤٠"
٢٨	٢٢°٢٠'٣٦,٣٩"	٣٠°٢٩'٢٣,٤٤"	٥٠	٢٢°٢٠'١٤,٤٠"	٣٠°٢٩'٢٧,٤٠"
٢٩	٢٢°٢٠'٣٦,٣٩"	٣٠°٢٩'٢٣,٤٤"	٥١	٢٢°٢٠'١٤,٤٠"	٣٠°٢٩'٢٧,٤٠"
٣٠	٢٢°٢٠'٣٦,٣٩"	٣٠°٢٩'٢٣,٤٤"	٥٢	٢٢°٢٠'١٤,٤٠"	٣٠°٢٩'٢٧,٤٠"
٣١	٢٢°٢٠'٣٦,٣٩"	٣٠°٢٩'٢٣,٤٤"	٥٣	٢٢°٢٠'١٤,٤٠"	٣٠°٢٩'٢٧,٤٠"
٣٢	٢٢°٢٠'٣٦,٣٩"	٣٠°٢٩'٢٣,٤٤"	٥٤	٢٢°٢٠'١٤,٤٠"	٣٠°٢٩'٢٧,٤٠"
٣٣	٢٢°٢٠'٣٦,٣٩"	٣٠°٢٩'٢٣,٤٤"	٥٥	٢٢°٢٠'١٤,٤٠"	٣٠°٢٩'٢٧,٤٠"
٣٤	٢٢°٢٠'٣٦,٣٩"	٣٠°٢٩'٢٣,٤٤"	٥٦	٢٢°٢٠'١٤,٤٠"	٣٠°٢٩'٢٧,٤٠"
٣٥	٢٢°٢٠'٣٦,٣٩"	٣٠°٢٩'٢٣,٤٤"	٥٧	٢٢°٢٠'١٤,٤٠"	٣٠°٢٩'٢٧,٤٠"
٣٦	٢٢°٢٠'٣٦,٣٩"	٣٠°٢٩'٢٣,٤٤"	٥٨	٢٢°٢٠'١٤,٤٠"	٣٠°٢٩'٢٧,٤٠"
٣٧	٢٢°٢٠'٣٦,٣٩"	٣٠°٢٩'٢٣,٤٤"	٥٩	٢٢°٢٠'١٤,٤٠"	٣٠°٢٩'٢٧,٤٠"
٣٨	٢٢°٢٠'٣٦,٣٩"	٣٠°٢٩'٢٣,٤٤"	٦٠	٢٢°٢٠'١٤,٤٠"	٣٠°٢٩'٢٧,٤٠"
٣٩	٢٢°٢٠'٣٦,٣٩"	٣٠°٢٩'٢٣,٤٤"	٦١	٢٢°٢٠'١٤,٤٠"	٣٠°٢٩'٢٧,٤٠"
٤٠	٢٢°٢٠'٣٦,٣٩"	٣٠°٢٩'٢٣,٤٤"	٦٢	٢٢°٢٠'١٤,٤٠"	٣٠°٢٩'٢٧,٤٠"
٤١	٢٢°٢٠'٣٦,٣٩"	٣٠°٢٩'٢٣,٤٤"	٦٣	٢٢°٢٠'١٤,٤٠"	٣٠°٢٩'٢٧,٤٠"
٤٢	٢٢°٢٠'٣٦,٣٩"	٣٠°٢٩'٢٣,٤٤"	٦٤	٢٢°٢٠'١٤,٤٠"	٣٠°٢٩'٢٧,٤٠"
المساحة	٢٢°٢٠'١١,٣٩"	٣٠°٢٩'٢٣,٤٤"	٦٥	٢٢°٢٠'١٤,٤٠"	٣٠°٢٩'٢٧,٤٠"

تم حساب المساحات بنظام UTM ZONE ٣٦



٩١  
١٧١



(١٠)

كشف إحداثيات وصلة سفاجا شمال الطريق بنظام WGS ٨٤ (١)			
X	Y	رقم النقطة	المسلسل
٢٣°٢٥'٧,٢٦٥" E	٢٦°٤٢'٤٧,٨٠٠" N	٧	١
٢٣°٢٣'٤٦,٩١٣" E	٢٦°٤٤'٢٢,٦٢٧" N	١٦٥	٢
٢٣°٢٢'١١,٩٢٤" E	٢٦°٤٤'٥٢,٢٧٦" N	٢٠٨	٣
٢٣°٢٠'٢٧,٨٢٦" E	٢٦°٤٦'١٨,٩٢٢" N	٥٠٣	٤
٢٣°٢٠'٢١,٧٨٤" E	٢٦°٤٦'٢٢,٢٧٢" N	٥٠٤	٥
٢٣°٢٢'١٢,٩٧٠" E	٢٦°٤٤'٥٧,٤١١" N	٦٦٢	٦
٢٣°٢٢'٤٦,٢٢٠" E	٢٦°٤٤'٢٨,٥٧٩" N	٧٧٥	٧
٢٣°٢٥'١٠,٥٩٧" E	٢٦°٤٢'٥٢,٦٥٦" N	٩٢١	٨
٢٣°٢١'٢٤,٩٧٠" E	٢٦°٤٥'١٦,٧١٧" N	١١٩٢	٩
٢٣°١٦'٥٥,٠٦٣" E	٢٦°٤٢'٥٥,٦٩٢" N	١٧٠٢	١٠
٢٣°٩'١,٦٧٧" E	٢٦°٤٠'٤١,٠١٥" N	٢٤٩٠	١١
٢٣°٥'٤٩,٥٨٤" E	٢٦°٤١'٤٥,٣٠٧" N	٢٧٧٢	١٢
٢٣°٥٥'٥٧,٩٨٧" E	٢٦°٤٤'٢٥,٥٧٢" N	٢٤٨٤	١٣
٢٣°٥٦'٧,٥١٨" E	٢٦°٤٤'٢٢,٢٠٤" N	٢٤٨٥	١٤
٢٣°٥٠'٥٣,٠٦٠" E	٢٦°٤١'٤٩,٠٥٢" N	٤١٨١	١٥
٢٣°٩'١,٦٢٣" E	٢٦°٤٠'٤٥,٨٩٢" N	٤٤١٩	١٦
٢٣°١٦'٥٢,٦٩٩" E	٢٦°٤٣'٠٠,٤٤٨" N	٥٠٣٥	١٧
٢٣°٢١'٢٠,٢٧٨" E	٢٦°٤٥'١٩,٢٢٢" N	٥٤٦٥	١٨
٢٣°٢٦'١٧,٨٢١" E	٢٦°٤٨'١٥,٣٥٢" N	٥٨٢٤	١٩
٢٣°٢٦'٢٢,٦٩٠" E	٢٦°٤٨'١٢,٢٦١" N	٥٨٢٥	٢٠
٢٤٦١,١٦ قدان تقريبا	١٠٢٣٨٩٠.١ م	المساحة	
الإحداثيات بالكامل لدى المركز الوطني لتخطيط استخدامات أراضي الدولة			



١٧٥



(١٢)

كشف إحداثيات وصلة سفاجا جنوب الطريق بنظام WGS ٨٤ (ب)			
المسلسل	رقم النقطة	Y	X
١	٢	٢٦°٤٧'٣٣,١١٧" N	٣٣°٣٥'٠,١٧٦" E
٢	٦٦٨	٢٦°٤٤'١٣,٤٣٦" N	٣٣°٣٣'٢٥,٦٦٣" E
٣	٢٧٠	٢٦°٤٤'٣٩,٨٨٧" N	٣٣°٣٣'٧,٨٢٠" E
٤	٤٣٣	٢٦°٤٦'١٠,١٩٢" N	٣٣°٣٠'١٧,٥٤٤" E
٥	٤٣٤	٢٦°٤٦'١٣,٥٤٢" N	٣٣°٣٠'٢١,٤٩٣" E
٦	٦١٨	٢٦°٤٤'٤٥,١٠٤" N	٣٣°٣٣'٨,٢٥١" E
٧	٧٥٠	٢٦°٤٤'١٧,٧٦٦" N	٣٣°٣٣'٢٨,٦٦٤" E
٨	٩٦٥	٢٦°٤٢'٣٩,١٦٣" N	٣٣°٣٥'٢,٦٨٣" E
٩	١١٧٨	٢٦°٤٥'١٠,٤٧٢" N	٣٣°٢١'٤٧,٣٤٧" E
١٠	١٥٦٠	٢٦°٤٢'٤٣,٦٧٥" N	٣٣°١٦'٥٩,٦٧٨" E
١١	٢١٧١	٢٦°٤٠'٢٨,١١٠" N	٣٣°٩'٣,٢٢٧" E
١٢	٢٤٤٤	٢٦°٤١'٣٦,٢١٧" N	٣٣°٥'٣٩,٥٠٨" E
١٣	٣١٦٢	٢٦°٤٤'٢,٤٤٦" N	٣٣°٥٥'٢٥,٤٦٥" E
١٤	٣١٦٣	٢٦°٤٤'١٢,٨٣٣" N	٣٣°٥٥'٣٩,٦٧٤" E
١٥	٣٩٥٨	٢٦°٤١'٣٨,٨٥٥" N	٣٣°٥'٤٤,٥٩٦" E
١٦	٤٢١٤	٢٦°٤٠'٣٣,٠٥٢" N	٣٣°٩'٣,٨٠٤" E
١٧	٤٦٨٥	٢٦°٤٢'٤٧,٦٥٢" N	٣٣°١٦'٥٦,٨٦١" E
١٨	٥٤٧١	٢٦°٤٥'١٢,٩٩٦" N	٣٣°٢١'٤٢,٦٧٨" E
١٩	٥٩٩٧	٢٦°٤٨'٧,٠٢٩" N	٣٣°٢٣'٣١,١٤٣" E
٢٠	٥٩٩٨	٢٦°٤٨'٣,٥٥٢" N	٣٣°٢٦'٣٦,٧٠٨" E
المساحة		٢م ١٠٥٥٦٤٩٥	٢٥١٢,٩٥ فدان تقريباً

الإحداثيات بالكامل لدى المركز الوطني لتخطيط استخدامات أراضي الدولة



٧٧٤

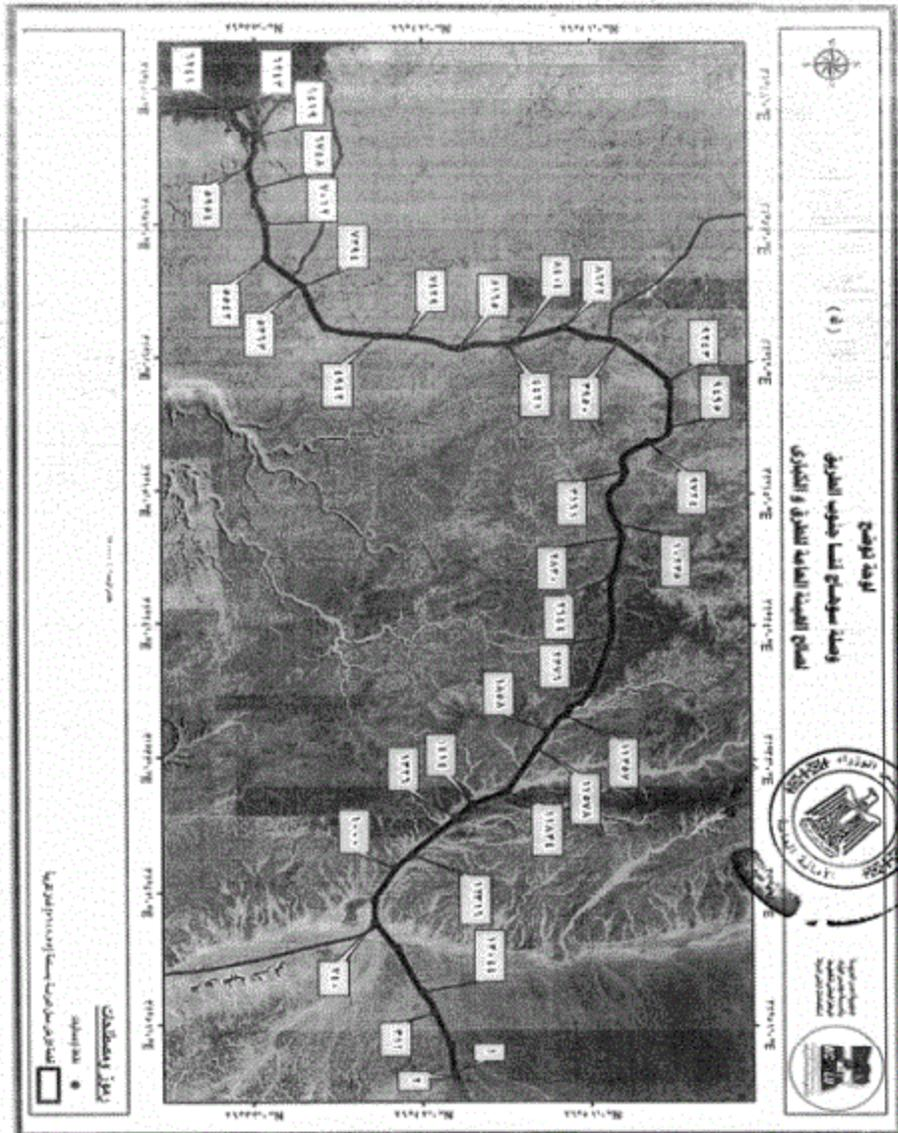


(١٤)

كشف إحداثيات وصلة سوهاج قنا شمال الطريق بنظام WGS ٨٤ ( ج )			
X	Y	رقم النقطة	التسلسل
٣٣°٥١'٤٦,٩٩١" E	٢٦°٤٣'٣٣,٠٩٢" N	١	١
٣٣°٥١'٥٨,٧٣٣" E	٢٦°٤٣'٣٣,٢٣١" N	٢	٢
٣٣°٤٣'٢٤,٣٣٩" E	٢٦°٣٩'٣٩,٢٣٩" N	٧٨٨	٣
٣٣°٢٩'١٩,٠٥٨" E	٢٦°٥٠'٣٥,٠٢٩" N	٢١٦١	٤
٣٣°١٤'٢٣,٥٧٣" E	٢٦°٥٢'٥٠,٣٥٢" N	٣٣٢٨	٥
٣٣°٤٣'٠٠,٤٧٣" E	٢٦°٥٢'٣٢,٧٥٢" N	٤٧٨٩	٦
٣٣°٤'٤٤,١٦٩" E	٢٦°٤٦'٣٢,٩٧٥" N	٤٧٩٧	٧
٣٣°٣'٤٥,٣٣٨" E	٢٦°٣٦'٥٧,٤٧٥" N	٥٦٠٧	٨
٣١°٥٩'١٠,٢٢٦" E	٢٦°٣٣'٥٣,٣٢١" N	٦٠٧٠	٩
٣١°٤٩'١٢,٥٠٤" E	٢٦°٣١'٥٦,٧٤٨" N	٧٠٩٤	١٠
٣١°٤٩'١٢,٣٤٠" E	٢٦°٣٢'١٠,٤٦٣" N	٧٠٩٥	١١
٣١°٥٩'٩,٢٢٩" E	٢٦°٣٣'٥٨,٢٢٩" N	٧٨٦٠	١٢
٣٣°٣'٤٠,١٠٨" E	٢٦°٣٦'٥٩,٢٨٤" N	٨٢٤٨	١٣
٣٣°٤'٣٨,١٧٢" E	٢٦°٤٦'٣٣,٠٦٩" N	٨٩٧٦	١٤
٣٣°٤'٢٥,٣٨٧" E	٢٦°٥٢'٣٤,٢٨٨" N	٩٤٣٨	١٥
٣٣°١٤'٢٢,٩٢١" E	٢٦°٥٢'٥٦,٢٠٨" N	١٠٢٩٠	١٦
٣٣°٢٩'٢٤,٥٩٥" E	٢٦°٥٠'٣٥,٦٦٢" N	١١٣٤٧	١٧
٣٣°٤٣'٣٣,٧٨٩" E	٢٦°٣٩'٤٤,٧٣١" N	١٢٥٧٢	١٨
٥٤٩٦,٣١ قدان تقريباً	٢٦ ٢٣-٨٩-٧١ م	المساحة	
الإحداثيات بالكامل لدى المركز الوطني لتخطيط استخدامات أراضي الدولة			



١٧٤



٩  
٢٧

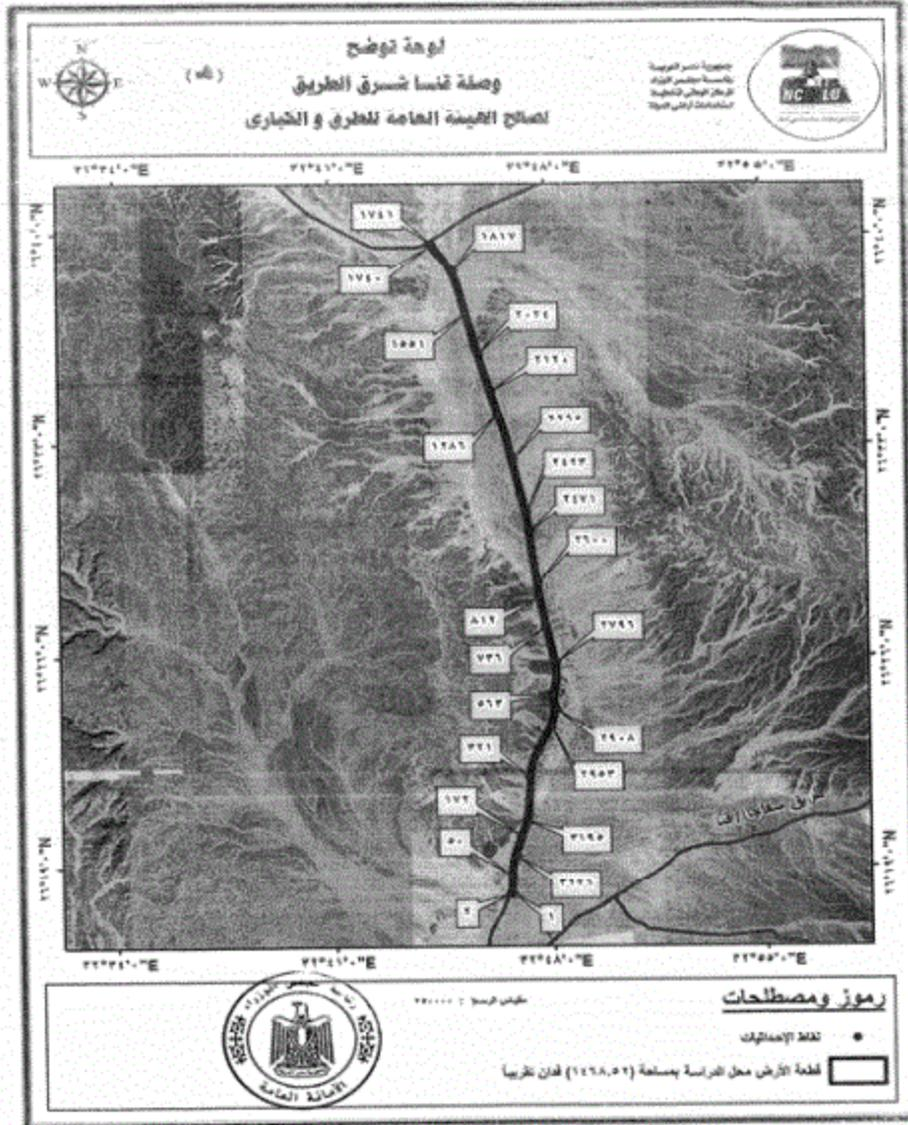
(١٦)

كشف إحداثيات وصلة سوهاج قنا جنوب الطريق بنظام WGS 84 (د)			
X	Y	رقم النقطة	المسلسل
٣٢°٥٤' ١٨,٦٧١" E	٢٦°٤٣' ٤٣,٧٠٨" N	١	١
٣٢°٥٤' ٣٧,٤٣٥" E	٢٦°٤٣' ٤٥,٣٢٦" N	٢	٢
٣٢°٥٢' ١٩,٩٢٧" E	٢٦°٤٣' ٢٦,٢٢٤" N	١٥٦	٣
٣٢° ٤٣' ٢١,٤٥٥" E	٢٦° ٣٩' ٢٦,٧٠٣" N	٨٤٥	٤
٣٢° ٢٩' ٦,٣٢٤" E	٢٦° ٥٠' ٢٩,١٧١" N	٢٠٤٤	٥
٣٢° ٣٤' ١٨,١٦٤" E	٢٦° ٥٢' ٣٧,٦٧٣" N	٣٠٩٦	٦
٣٢° ٤١' ٤٤,٨٥٦" E	٢٦° ٥٢' ٢٠,٧٦٢" N	٣٩٥٥	٧
٣٢° ٤٠' ٥٧,٧١٤" E	٢٦° ٤٦' ٣٧,٥٤٣" N	٤٤٢٦	٨
٣٢° ٣٠' ٥٩,٠٨٣" E	٢٦° ٣٦' ٥٣,٢٩٩" N	٥١٤٦	٩
٣٢° ٥٩' ١٨,٣٦٦" E	٢٦° ٣٢' ٤٢,٤٦٧" N	٥٥٣٨	١٠
٣٢° ٤٩' ١٤,٢١٤" E	٢٦° ٣١' ٤٣,٩٤٨" N	٦٢٤٦	١١
٣٢° ٤٩' ١٣,٦٠٢" E	٢٦° ٣١' ٤٨,٨٤٢" N	٦٢٤٣	١٢
٣٢° ٥٩' ١٧,٠٨٩" E	٢٦° ٣٣' ٤٧,٣٠٥" N	٧١٨٥	١٣
٣٢° ٣' ٥٥,٢٢٣" E	٢٦° ٣٦' ٥٧,٣٢٤" N	٧٦١٣	١٤
٣٢° ٤' ٥٢,١٩١" E	٢٦° ٤٦' ٣٧,٥٧٠" N	٨٣٧٧	١٥
٣٢° ٤' ٣٨,٩٩١" E	٢٦° ٥٢' ٢٠,٦٩٧" N	٨٨٩٦	١٦
٣٢° ١٤' ٢٣,٥٦٨" E	٢٦° ٥٢' ٣٩,٠٠٤" N	١٠٠٤٠	١٧
٣٢° ٢٩' ١١,٥٨٩" E	٢٦° ٥٠' ٣٠,٣٨٠" N	١١٢١٠	١٨
٣٢° ٤٢' ٢٢,١٢٨" E	٢٦° ٣٩' ٣١,٦٣٥" N	١٢٥٦٢	١٩
٣٢° ٥٢' ١٨,٤٩٠" E	٢٦° ٤٣' ٣٠,٩٢٦" N	١٣٣٢٨	٢٠
٥٦٤٨,٥٥ قدان تقريباً	٢٦ ٢٣٧٢٨٦٣٥ م	المساحة	
الإحداثيات بالكامل لدى المركز الوطني لتخطيط استخدامات أراضي الدولة			



١٠  
١٧٢

(١٧)



(١٨)

كشف إحداثيات وصلة قناة شرق الطريق بنظام WGS 84 (هـ)			رقم النقطة	المتسلسل
X	Y			
٢٢° ٤٦' ٤٠,٢٦٨" E	٢٦° ١٨' ٥٠,٦٨٣" N		١	١
٢٢° ٤٦' ٢٤,٧٤٣" E	٢٦° ١٨' ٢٠,٧٢٣" N		٢	٢
٢٢° ٤٧' ٣٨,١٤٠" E	٢٦° ٢٣' ٥٠,٥٧٩" N		٤٣٤	٣
٢٢° ٤٨' ١,٢٢٢" E	٢٦° ٢٦' ٨,٠٢٨" N		٦٧٦	٤
٢٢° ٤٧' ١١,٠٧٣" E	٢٦° ٢٠' ٥٦,٢٠٧" N		١٠٤٦	٥
٢٢° ٤٦' ٣٣,٩٤١" E	٢٦° ٢٣' ٢٥,٤٢٦" N		١٢٤١	٦
٢٢° ٤٤' ٥٦,٩٥٦" E	٢٦° ٢٨' ٤٢,٤٩٣" N		١٦٦١	٧
٢٢° ٤٤' ١٨,٥٥٨" E	٢٦° ٢٩' ٣٦,٢٨٨" N		١٧٤٠	٨
٢٢° ٤٤' ٢٢,٩٤٣" E	٢٦° ٢٩' ٣٩,١٦٠" N		١٧٤٦	٩
٢٢° ٤٥' ١,٨٧٣" E	٢٦° ٢٨' ٤٤,٥٥٥" N		١٨١٩	١٠
٢٢° ٤٦' ٣٩,١٦٨" E	٢٦° ٢٣' ٢٦,٧١٩" N		٢٢٢٤	١١
٢٢° ٤٧' ١٦,١٤٠" E	٢٦° ٢٠' ٥٨,١١٧" N		٢٤١١	١٢
٢٢° ٤٨' ٦,٦٢٦" E	٢٦° ٢٦' ٨,٩٧٠" N		٢٧٧١	١٣
٢٢° ٤٧' ٤٢,٩٠٨" E	٢٦° ٢٣' ٢,٢٧٠" N		٢٩٩٧	١٤
١٤٦٨,٥٢ فدان تقريباً	٢م ٦١٦٩,٢٢		المساحة	

الإحداثيات بالكامل لدى المركز الوطني لتخطيط استخدامات أراضي الدولة



١٢  
١٧٥



(٢٠)

كشف إحداثيات وصلة قنا غرب الطريق بنظام WGS ٨٤ (و)			
X	Y	رقم النقطة	المسلسل
٣٢°٤٦'٢٤,٢٩١" E	٢٦°١٧'٥٧,٩١٣" N	١	١
٣٢°٤٦'١٩,٣٠٠" E	٢٦°١٧'٥٥,٥٠٠" N	٢	٢
٣٢°٤٦'١٧,٩٣٩" E	٢٦°١٧'٥٥,٤٩٨" N	٣	٣
٣٢°٤٧'٢٧,٦٣٥" E	٢٦°٢٣'١٤,٤٠٦" N	٤٠٤	٤
٣٢°٤٧'٤٧,٦٨٤" E	٢٦°٢٦'٥,٦٠٨" N	٦٢٨	٥
٣٢°٤٦'٥٦,٨٩٧" E	٢٦°٣٠'٥٥,٧٧٥" N	٩٩٠	٦
٣٢°٤٦'٢٠,٥٢٤" E	٢٦°٢٣'٢٢,١٠٨" N	١١٧٥	٧
٣٢°٤٤'٤٣,٩٥٣" E	٢٦°٢٨'٣٧,٩٣٩" N	١٥٨١	٨
٣٢°٤٤'٦,٨٤٧" E	٢٦°٢٩'٢٩,٤٩١" N	١٦٥٩	٩
٣٢°٤٤'١١,٥٩٥" E	٢٦°٢٩'٣١,٩٠٦" N	١٦٦٥	١٠
٣٢°٤٤'٤٩,٢٥٣" E	٢٦°٢٨'٢٩,٢٦٤" N	١٧٥٤	١١
٣٢°٤٦'٢٥,٩٨٨" E	٢٦°٢٣'٢٢,٦٢٨" N	٢١٨٢	١٢
٣٢°٤٧'٢,٣٩٦" E	٢٦°٣٠'٥٦,٠٢٣" N	٢٣٧٤	١٣
٣٢°٤٧'٥٢,١٧٢" E	٢٦°٢٦'٥,٧٥٣" N	٢٧٤٥	١٤
٣٢°٤٧'٣١,٥٢٤" E	٢٦°٢٣'١٠,٦٢٨" N	٣٠٢٤	١٥
١٤٦٨,٩٥ فدان تقريباً	٢٦ ٦١٧-٨١٧ م	المساحة	
الإحداثيات بالكامل لدى المركز الوطني لتخطيط استخدامات أراضي الدولة			





(٢٢)

كشف إحداثيات وصلة أسبوط سوهاج شرق الطريق بنظام WGS 84 (ج)			
X	Y	رقم النقطة	المسلسل
٣١°٢٤'٣٥,٤٥٦" E	٢٧°١٩'٢٥,٦٦٧" N	١	١
٣١°٢٤'٣٦,٤٦٣" E	٢٧°١٩'٢٧,٧٠١" N	٢	٢
٣١°٢٥'٣٨,١٦٢" E	٢٧°١٨'٣٥,٥٨٣" N	٩٩	٣
٣١°٢٦'٢٧,٧٢٣" E	٢٧°١٧'٢٧,٥٨١" N	٢٠٦	٤
٣١°٢٨'٤٦,٦٩١" E	٢٧°١٤'٤,٩٣٠" N	٥٠٨	٥
٣١°٤٠'٥٠,٧٩" E	٢٧°١١'١٣,٣٦١" N	٧٧٨	٦
٣١°٤٣'٤٤,٦٠٩" E	٢٧°١١'٣٠,٢٨٦" N	١٠٢٢	٧
٣١°٤٧'٥٨,٨٥٧" E	٢٧°٧'٢٥,٦٣٩" N	١٤٤٨	٨
٣١°٥٤'٥٦,٨٢٨" E	٢٧°٥'٥٧,٥٠" N	١٩٤٤	٩
٣١°٥٦'١٥,٤٥٩" E	٢٧°٣'٤٤,٩٩٣" N	٢٠٧٠	١٠
٣١°٥٧'٣٦,٢٦٧" E	٢٦°٥٧'٣١,٧٤٧" N	٢٥٣٤	١١
٣١°٥٨'٤٦,٨٧١" E	٢٦°٥٦'٢٥,٥٩١" N	٢٧٠٥	١٢
٣٢°٠'٤٩,٩٢٥" E	٢٦°٥٢'٢٢,٧٣٨" N	٣١١٤	١٣
٣٢°٤'٢١,٣٥٩" E	٢٦°٥٢'١٥,٢٤٩" N	٣٢١٨	١٤
٣٢°٤'٢٠,٥٠٩" E	٢٦°٥٢'١٠,٤٢٠" N	٣٢٢٥	١٥
٣٢°٠'٤٦,٧٠٤" E	٢٦°٥٢'١٨,٥٧٢" N	٣٣٥٢	١٦
٣١°٥٨'٤٤,٣٨٦" E	٢٦°٥٦'٢٠,٥٩٥" N	٣٧٩٥	١٧
٣١°٥٦'٣٠,٣٦٧" E	٢٦°٥٧'٢٠,٩٨٧" N	٤٠٢٧	١٨
٣١°٥٦'١٢,١٣٥" E	٢٦°٥٣'٢٨,٠٣٣" N	٤٥٧١	١٩
٣١°٥٤'٥٦,٣٥٧" E	٢٧°٥'٠٠,٠٦٣" N	٤٧٠٢	٢٠
٣١°٤٧'٥٣,٤٢٠" E	٢٧°٧'٢٢,٩٧٥" N	٥٢٨٤	٢١
٣١°٤٣'٤٤,٤٩٥" E	٢٧°١١'٣٥,٤١٣" N	٥٧٤٧	٢٢
٣١°٤٠'٤٠,٥٤٠" E	٢٧°١١'٨,٥١١" N	٦٠٣٥	٢٣
٣١°٣٨'٤١,١٧٠" E	٢٧°١٤'٤,٥٠٥" N	٦٤٢٦	٢٤
٣١°٣٦'١٩,٩٩٣" E	٢٧°١٧'٢٨,٠١٠" N	٦٨٠٧	٢٥
٣١°٣٥'٣٤,٤٤٠" E	٢٧°١٨'٣١,٨٥١" N	٦٩٧٠	٢٦
٣١°٣٤'٢٩,٥١٤" E	٢٧°١٩'٢٨,٠١٤" N	٧٠٩١	٢٧
٣١°٣٤'٣٥,٤٥٦" E	٢٧°١٩'٢٥,٦٦٧" N	٧٠٩٧	٢٨
٢٨٦٥,٢٧ قنات تقريبا	٢٦ ١٢-٣٦٥٣٧	المساحة	

الإحداثيات بالكامل لدى المركز الوطني لتخطيط استخدامات أراضي الدولة



١٦  
٢٧



(٢٤)

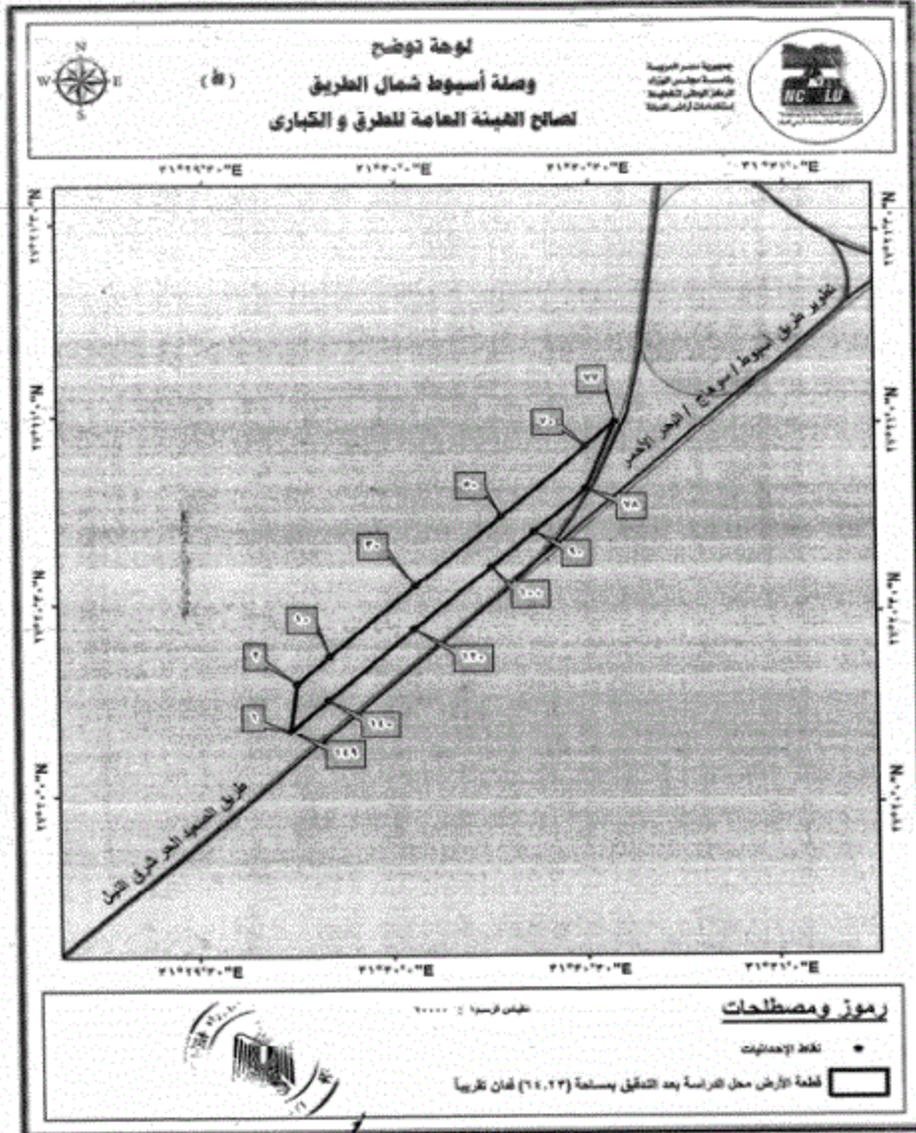
كشف إحداثيات وصلة أسويط سوهاج غرب الطريق بنظام WGS 8٤ (ح)			
X	Y	رقم النقطة	المسلسل
٣١°٣٤' ١٣,٧٧٤" E	٢٧° ١٩' ٣٤,٢٢٤" N	١	١
٣١° ٣٥' ٢٧,٧٣٧" E	٢٧° ١٨' ٢٧,٤٠٠" N	١٤	٧
٣١° ٣٦' ١٤,٦٨٢" E	٢٧° ١٧' ٢١,٥٦٢" N	٢٩٢	٣
٣١° ٣٨' ٣٣,٢٣٥" E	٢٧° ١٤' ٠٠,٢٢٢" N	٧٠٩	٤
٣١° ٤٠' ١٨,٨١٥" E	٢٧° ١١' ٠٠,٩٢٣" N	١٠٠٣	٥
٣١° ٤٣' ٤٥,١١٠" E	٢٧° ١١' ١٧,٥٦٦" N	١٢٨٠	٦
٣١° ٤٣' ٤٥,١٤٣" E	٢٧° ١١' ١٧,٥٦٥" N	١٢٨١	٧
٣١° ٤٧' ٣٨,٢٩٥" E	٢٧° ٧' ٢٥,٦٦٧" N	١٨٤١	٨
٣١° ٥٤' ٥٦,٤٣٥" E	٢٧° ٤' ٤٩,٤٧٠" N	٢٤٤٩	٩
٣١° ٥٢' ٢,١٩٢" E	٢٧° ٣' ٤٠,٤٧٠" N	٢٥٩٢	١٠
٣١° ٥٢' ٢٠,١٠٧" E	٢٦° ٥٧' ٣١,٤٠٤" N	٣٠٧٥	١١
٣١° ٥٨' ٣٩,٦٠٣" E	٢٦° ٥٦' ١٤,٦٥٧" N	٣٢٧٦	١٢
٣٢° ٢' ٤٦,٩١٣" E	٢٦° ٥٢' ١٠,٢٨٩" N	٣٧٣٨	١٣
٣٢° ٤' ١٩,١٤٥" E	٢٦° ٥٢' ٢,٦٦٠" N	٣٨٤٢	١٤
٣٢° ٤' ١٨,٢٩٥" E	٢٦° ٥١' ٥٧,٨٣١" N	٣٨٤٩	١٥
٣٢° ٢' ٤٦,٥٢٩" E	٢٦° ٥٢' ٥,٢٢٣" N	٣٩٤٩	١٦
٣١° ٥٨' ٣٩,٨٩٠" E	٢٦° ٥٦' ٨,٤٨٢" N	٤٣٥٤	١٧
٣١° ٥٦' ١٤,٢٤٣" E	٢٦° ٥٧' ٣٠,٨٥٢" N	٤٥٤٢	١٨
٣١° ٥٥' ٥٦,٢٧٤" E	٢٧° ٣' ٤٠,١٤٩" N	٥٠٠٠	١٩
٣١° ٥٤' ٥٦,٥٦٤" E	٢٧° ٤' ٤٢,١٠٢" N	٥١٠٤	٢٠
٣١° ٤٧' ٣٢,٠٢٩" E	٢٧° ٧' ٢٥,٥٣٥" N	٥٦٤٠	٢١
٣١° ٤٣' ٤٤,٩٧٣" E	٢٧° ١١' ١٢,٦٩٣" N	٦٠٤٤	٢٢
٣١° ٤٠' ٢,١٧٢" E	٢٧° ١٠' ٥٥,٩٦٤" N	٦٢٩٠	٢٣
٣١° ٣٨' ٢٧,٨٥٥" E	٢٧° ١٣' ٥٩,٨٢٩" N	٦٥٥٨	٢٤
٣١° ٣٦' ١١,٨١٦" E	٢٧° ١٧' ١٧,١٠٨" N	٦٨٦٣	٢٥
٣١° ٣٥' ٢٣,١١٩" E	٢٧° ١٨' ٢٤,٠٠٠" N	٦٩٦٤	٢٦
٣١° ٣٤' ٣,١٧٠" E	٢٧° ١٩' ٣٨,١٠٢" N	٧٠٦٥	٢٧
٣١° ٣٤' ١٣,٧٧٤" E	٢٧° ١٩' ٣٤,٢٢٤" N	٧٠٩٦	٢٨
٢٨٩٩,٠٢ فدان تقريباً	٢٦ ١٢١٧٨٣١١ م	المساحة	

الإحداثيات بالكامل لدى المركز الوطني لتخطيط استخدامات أراضي الدولة



١/١٧٣

(٢٥)



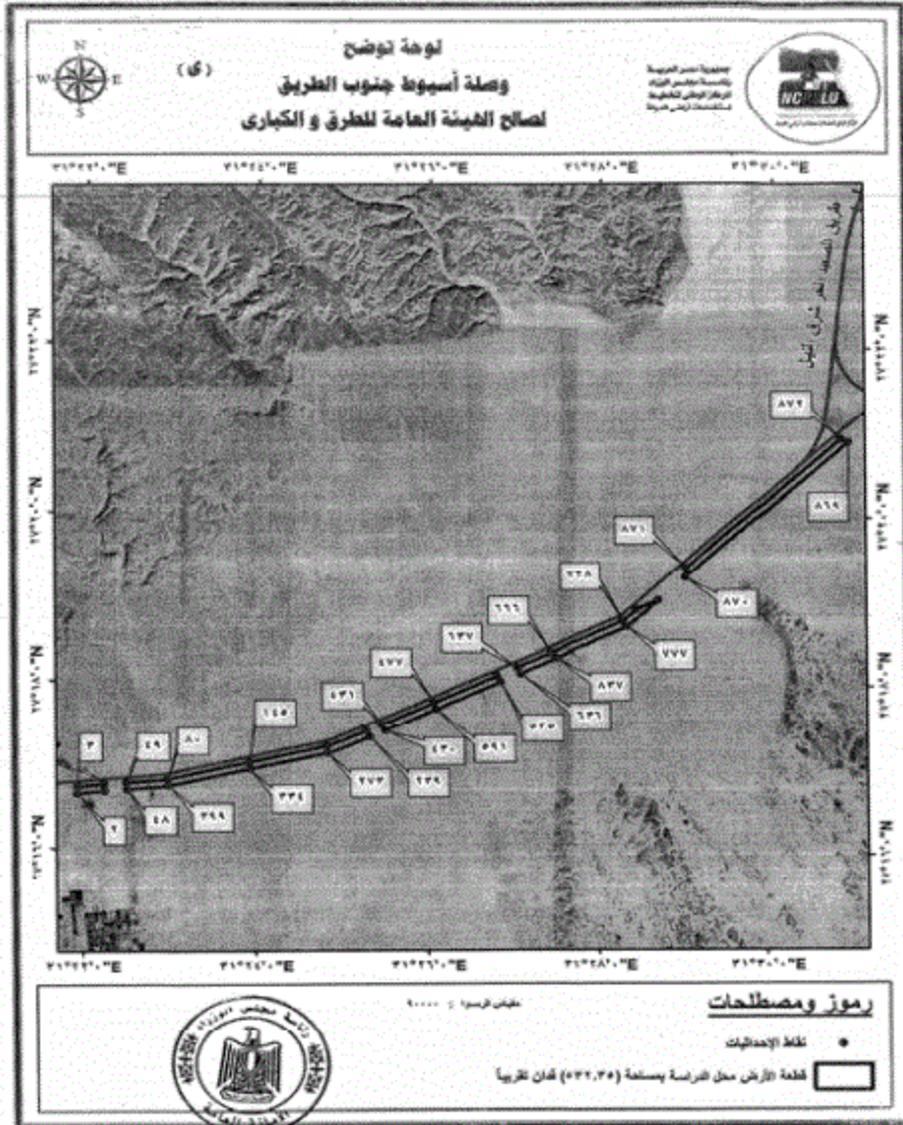
(٢٦)

كشف إحداثيات وصلة أسبوط شمال الطريق بنظام WGS ٨٤ ( ط )			
X	Y	رقم النقطة	المسلسل
٣١°٢٩'٤٤,٠٩٥" E	٢٧°٢٠'١٠,٣٦١" N	١	١
٣١°٢٩'٤٥,٠٩٦" E	٢٧°٢٠'١٧,٩٥٢" N	٢	٢
٣١°٢٩'٥٠,١٠٣" E	٢٧°٢٠'٢٢,٢١٨" N	١٠	٣
٣١°٣٠'٣,٢٦٢" E	٢٧°٢٠'٣٢,٤٣٥" N	٣٠	٤
٣١°٣٠'١٦,٤٢٤" E	٢٧°٢٠'٤٤,٦٥٠" N	٥٠	٥
٣١°٣٠'٢٩,٥٨٨" E	٢٧°٢٠'٥٥,٨٦٨" N	٧٠	٦
٣١°٣٠'٣٤,١٩٣" E	٢٧°٢٠'٥٩,٧٩٢" N	٧٧	٧
٣١°٣٠'٣٩,٤٠٦" E	٢٧°٢٠'٤٨,٩٧٦" N	٧٨	٨
٣١°٣٠'٢١,٥٠٨" E	٢٧°٢٠'٤٢,٢٤٦" N	٩٠	٩
٣١°٣٠'١٤,٩٢٦" E	٢٧°٢٠'٣٦,٦٣٧" N	١٠٠	١٠
٣١°٣٠'٣,٠٨٣" E	٢٧°٢٠'٢٦,٥٤٤" N	١٢٠	١١
٣١°٢٩'٤٩,٩٢٠" E	٢٧°٢٠'١٥,٣٢٦" N	١٤٠	١٢
٣١°٢٩'٤٤,٠٩٥" E	٢٧°٢٠'١٠,٣٦١" N	١٤٩	١٣
٦٤,٢٣ فدان تقريباً	٢م ٢٦٩٨٠٤	المساحة	
الإحداثيات بالكامل لدى المركز الوطني لتخطيط استخدامات أراضي الدولة			



٢٠٢٢  
١٧٤

(٢٧)





(٢٨)

كشف إحداثيات وميمنة أسبوط جنوب الطريق بنظام WGS 84 (ج)

المسجل	رقم النقطة	Y	X
١	٢	٢٧° ١٦' ٢٨,٨٧٢" N	٣١° ٢١' ٥٥,٤٣٤" E
٢	٣	٢٧° ١٦' ٤٣,٧٧١" N	٣١° ٢١' ٥٥,٤٥٠" E
٣	٢٤	٢٧° ١٦' ٤٥,٣٦٧" N	٣١° ٢٣' ١٣,٤٧٧" E
٤	٢٥	٢٧° ١٦' ٤٥,٥٢٤" N	٣١° ٢٣' ١٤,٠٨٩" E
٥	٤٨	٢٧° ١٦' ٤١,٨٦٦" N	٣١° ٢٣' ٢٦,٢٥٥" E
٦	٤٩	٢٧° ١٦' ٤٦,٧٢٢" N	٣١° ٢٣' ٢٨,٧٨٦" E
٧	٨٠	٢٧° ١٦' ٤٩,٥٩٩" N	٣١° ٢٣' ٥٧,٢٠٤" E
٨	٢١١	٢٧° ١٧' ١٥,٦٥٥" N	٣١° ٢٤' ٥٣,٦٦٣" E
٩	٢٣٨	٢٧° ١٧' ٢٥,١٣٧" N	٣١° ٢٥' ١٥,٨٧٩" E
١٠	٢٣٩	٢٧° ١٧' ٢٠,٨٨١" N	٣١° ٢٥' ١٨,٥٦٣" E
١١	٢٦٧	٢٧° ١٧' ١١,١٨٦" N	٣١° ٢٤' ٥٥,٨٤٠" E
١٢	٢٩٩	٢٧° ١٦' ٤٤,٦٤٠" N	٣١° ٢٣' ٥٧,٤٩٩" E
١٣	٤٣٠	٢٧° ١٧' ٢٥,٤٨١" N	٣١° ٢٥' ٢٩,٠٨١" E
١٤	٤٣١	٢٧° ١٧' ٢٩,٧٣٢" N	٣١° ٢٥' ٢٦,٢٥٥" E
١٥	٥٢٢	٢٧° ١٨' ٥,٣٥٤" N	٣١° ٢٦' ٤٧,٢٨٤" E
١٦	٥٢٣	٢٧° ١٨' ٥,٣٥٧" N	٣١° ٢٦' ٤٧,٢٩٢" E
١٧	٥٢٥	٢٧° ١٨' ١,٠٢٩" N	٣١° ٢٦' ٤٩,٩٠٤" E
١٨	٦٣٦	٢٧° ١٨' ٧,٠٩٦" N	٣١° ٢٧' ٣,٧٠٣" E
١٩	٦٣٧	٢٧° ١٨' ١١,٤٢٤" N	٣١° ٢٧' ١,١٩٠" E
٢٠	٧٢٧	٢٧° ١٨' ٤٤,٢٥١" N	٣١° ٢٨' ١٤,٨٤٥" E
٢١	٧٤٢	٢٧° ١٨' ٥٢,٩٩٥" N	٣١° ٢٨' ٢٦,٠٤٩" E
٢٢	٧٤٤	٢٧° ١٨' ٥٩,٧٩٨" N	٣١° ٢٨' ٤١,٩٢٨" E
٢٣	٧٧٦	٢٧° ١٨' ٤١,٤٣٦" N	٣١° ٢٨' ١٩,٩٩٣" E
٢٤	٨٦٨	٢٧° ٢٠' ٥٥,٠٦٧" N	٣١° ٣٠' ٤٦,٢٥٨" E
٢٥	٨٦٩	٢٧° ٢٠' ٥٢,٩٢٣" N	٣١° ٣٠' ٥٤,٦٦٠" E
٢٦	٨٧٠	٢٧° ١٩' ١٦,٢٧٢" N	٣١° ٢٩' ١,٢٤٩" E
٢٧	٨٧١	٢٧° ١٩' ٢٣,٣٠٦" N	٣١° ٢٩' ١,٥٩٥" E
٢٨	٨٧٢	٢٧° ٢٠' ٥٥,٠٦٧" N	٣١° ٣٠' ٤٩,٢٥٨" E
المساحة		٢م ٢٢٣٦٢٦	٥٢٢,٣٥ فدان تقريبا

الإحداثيات بالكامل لدى المركز الوطني لتخطيط استخدامات أراضي الدولة

٢٢-٢٢  
١٧٢